

Утверждено:

Приказом Минэнерго России
от « » _____ 20__ г. № _____ »

Согласовано:

Администрацией сельского поселения «Межег»
муниципального района «Усть-Вымский»
Республики Коми

Письмом № 168 от 11.10.2022 г.

Администрацией сельского поселения
«Мадмас» муниципального района «Усть-
Вымский» Республики Коми

Письмом № 172 от 28.10.2022 г.

**РОССИЙСКАЯ ФЕДЕРАЦИЯ
ООО «ВОЛЖСКИЕ ЗЕМЛИ»**

Свидетельство № СРО-И-008-30112009-00131

**Документация по планировке территории
(проект планировки территории, содержащий проект межевания территории)**

для размещения объекта АО «Транснефть-Север»:

«Магистральный нефтепровод «Ухта-Ярославль» (линейная часть). Замена трубы на
ППМН через р. Вычегда 307,19-310,43 км, Ду 800 мм (основная нитка). Реконструкция»

Республика Коми, муниципальный район «Усть-Вымский»

Том 6

Основная часть проекта межевания территории. Графическая часть

Директор ООО «Волжские Земли»



Д.Ю. Яндулов

САМАРА
2022 г.

Состав документации по планировке территории

Основная часть проекта планировки территории

Том 1. Основная часть проекта планировки территории. Положение о размещении объекта трубопроводного транспорта

1. Сведения о размещении объекта на территории

Приложение: Перечень координат характерных точек границ зон планируемого размещения линейных объектов

Приложение: Перечень координат характерных точек границ зон планируемого размещения линейных объектов, подлежащих реконструкции в связи с изменением их местоположения

Том 2. Основная часть проекта планировки территории. Графическая часть

№ п/п	Наименование	Лист	Масштаб
1.	Чертеж красных линий	Не требуется. ч. 11 ст. 1	
2.	Приложение: Перечень координат характерных точек красных линий	Градостроительного кодекса РФ	
3.	Чертеж границ зон планируемого размещения линейных объектов	ППТ - 1	1:2 000
4.	Приложение: Каталог координат характерных точек границы зоны планируемого размещения временных зданий и сооружений	ТЧ	б/м
5.	Приложение: Каталог координат характерных точек границы зоны планируемого демонтажа	ТЧ	б/м
6.	Чертеж границ зон планируемого размещения линейных объектов, подлежащих реконструкции в связи с изменением их местоположения	Чертеж не разрабатывался в связи с тем, что объекты, подлежащие реконструкции в связи с изменением их местоположения, в границах зон планируемого размещения объекта отсутствуют	

Материалы по обоснованию проекта планировки территории

Том 3. Материалы по обоснованию проекта планировки территории.

Пояснительная записка

1. Исходная разрешительная документация
2. Обоснование размещения проектируемого объекта
3. Предложения по внесению изменений и дополнений в документы территориального планирования и правила землепользования и застройки
4. Сведения о пересечениях проектируемого объекта с другими объектами капитального строительства
5. Состав материалов и результатов инженерных изысканий

Том 4. Материалы по обоснованию проекта планировки территории.

Графическая часть

№ п/п	Наименование	Лист	Масштаб
1.	Схема расположения элементов планировочной структуры	ППТ-2	1:25 000,

№ п/п	Наименование	Лист	Масштаб
			1:20 000
2.	Схема использования территории в период подготовки проекта планировки	ППТ-3	1:2 000
3.	Схема организации улично-дорожной сети и движения транспорта	Не требуется. п. 21 постановления Правительства РФ от 12 мая 2017 № 564	
4.	Схема вертикальной планировки территории, инженерной подготовки и инженерной защиты территории	Не требуется. Приказ Минстроя России от 25.04.2017 № 740/пр	
5.	Схема границ зон с особыми условиями использования территории, особо охраняемых природных территорий, лесничеств	ППТ-4	1:2 000
6.	Схема границ территорий, подверженных риску возникновения чрезвычайных ситуаций природного и техногенного характера	ППТ-5	1:2 000
7.	Схема границ территорий объектов культурного наследия	Не разрабатывается в связи с тем, что на территории размещения объекта отсутствуют объекты культурного наследия, включенные в Единый государственный реестр объектов культурного наследия народов Российской Федерации, выявленные объекты культурного наследия и объекты, обладающие признаками объекта культурного наследия(в т.ч. археологического) (согласно письму Управления Республики Коми по охране объектов культурного наследия №01/523 от 08.04.2019 г.)	
8.	Схема конструктивных и планировочных решений	ППТ-6	1:2 000
9.	Схема с отображением границ минимальных расстояний от оси проектируемого объекта	ППТ-7	1:10 000
10.	Приложение: Каталог координат характерных точек устанавливаемых охранных зон	ТЧ	б/м
11.	Приложение:Каталог координат характерных точек границы зон минимальных расстояний	ТЧ	б/м

Проект межевания территории

Том 5. Основная часть проекта межевания территории. Текстовая часть

1. Перечень и сведения о площади образуемых земельных участков, в том числе возможные способы их образования
2. Перечень и сведения о площади образуемых земельных участков, которые будут отнесены к территориям общего пользования или имуществу общего пользования

3. Перечень и сведения о площади образуемых земельных участков, в том числе в отношении которых предполагаются резервирование и (или) изъятие для государственных или муниципальных нужд

4. Вид разрешенного использования образуемых земельных участков в соответствии с проектом планировки территории

5. Информация о правообладателях земельных участков

6. Категория земель

7. Адресные характеристики земельных участков

8. Площадь исходных земельных участков

9. Целевое назначение лесов, вид (виды) разрешенного использования лесного участка, количественные и качественные характеристики лесного участка, сведения о нахождении лесного участка в границах особо защитных участков лесов

10. Сведения о границах зон публичных сервитутов, подлежащих установлению, содержащие перечень координат характерных точек границ публичного сервитута в системе координат, используемой для ведения Единого государственного реестра недвижимости.

Приложение 1: Перечень координат характерных точек границ территории, в отношении которой утвержден проект межевания

Приложение 2: Характеристики лесных участков

Том 6. Основная часть проекта межевания территории. Графическая часть

№ п/п	Наименование	Лист	Масштаб
1.	Чертеж межевания территории	ПМТ-8	1:2 000
2.	Перечень координат характерных точек образуемых земельных участков и частей земельных участков по объекту	ТЧ	б/м

Том 7. Материалы по обоснованию проекта межевания

1. Обоснование определения местоположения границ образуемого земельного участка с учетом соблюдения требований к образуемым земельным участкам, в том числе требований к предельным (минимальным и (или) максимальным) размерам земельных участков

2. Обоснование способа образования земельного участка

3. Обоснование определения размеров образуемого земельного участка

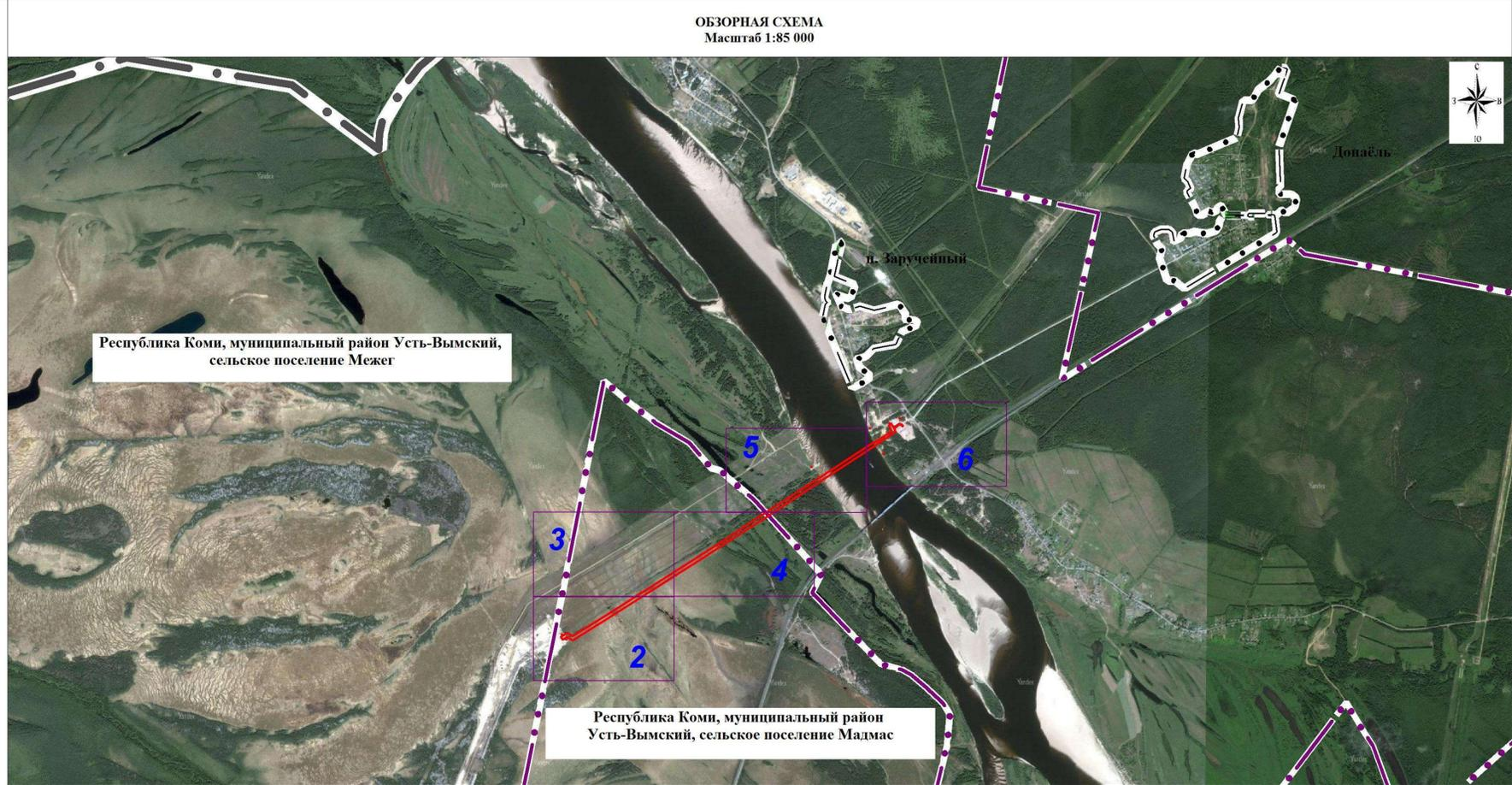
4. Обоснование определения границ публичного сервитута, подлежащего установлению в соответствии с законодательством Российской Федерации

№ п/п	Наименование	Лист	Масштаб
1.	Чертеж обоснования проекта межевания территории	ПМТ-9	1:2 000
2.	Чертеж границ лесничеств, лесопарков, участковых лесничеств, лесных кварталов, лесотаксационных выделов или частей лесотаксационных выделов	ПМТ-10	1:10 000

Содержание:

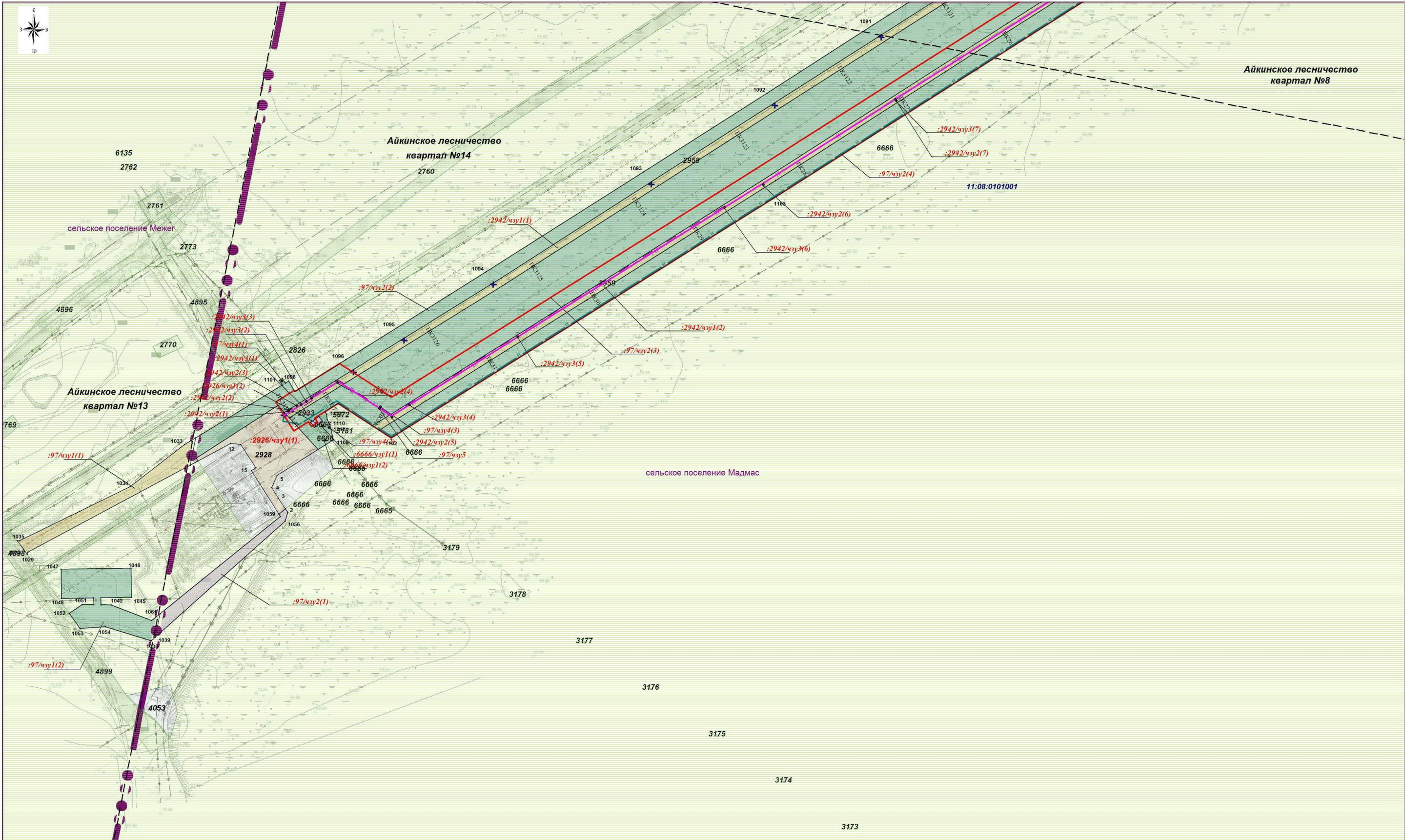
Чертеж межевания территории.....	6-11
Приложение: Перечень координат характерных точек образуемых земельных участков и частей земельных участков по объекту.....	12-61

- Условные обозначения**
-  - образуемый земельный участок/часть земельного участка
 -  - номер характерной точки границы образуемого земельного участка/части земельного участка
 -  - условный номер образуемого земельного участка/части земельного участка
 -  - проектируемый магистральный нефтепродуктопровод Dn 800
 -  - проектируемый кабель ЭХЗ
 -  - проектируемый знак
 -  - проектируемый контрольно-измерительный пункт
 -  - проектируемый репер
 -  - проектируемый переезд
 -  - проектируемый временный водовод
- Элементы планировочной структуры**
- Планируемые**
-  - территория, предназначенная для размещения линейного объекта
- Существующие**
-  - территория занятая линейным объектом
 -  - демонтаж
 -  - существующий трубопровод
 -  - существующий кабель связи
 -  - существующая ВЛ
 -  - существующий электрокабель
 -  - сенокос
 -  - лес
 -  - кустарник
 -  - полевая дорога
 -  - высотные отметки
 -  - сплошная горизонталь
 -  - река
 -  - граница населенного пункта
 -  - граница поселения
 -  - граница района
 -  - границы существующих земельных участков, учтенных в ЕГРН, в границах территории
 -  - граница и номер кадастрового квартала
 -  - лесные участки



- Примечания:**
1. Земельные участки, предполагаемые к изъятию для государственных или муниципальных нужд, данным проектом не предусмотрены;
 2. образуемые земельные участки, которые после образования будут относиться к территориям общего пользования или имуществу общего пользования, отсутствуют;
 3. Границы красных линий, утвержденных в составе проекта планировки, или утверждаемых, изменяемых проектом межевания территории, отсутствуют (Письмо администрации муниципального района "Усть - Вымский" от 04.10.2022 №02-19/578)
 4. Проектом предусмотрено размещение публичного сервитута;
 5. Изменяемые земельные участки данным проектом не предусмотрены.

Директор	Яндулов Д.Ю.		Документация по планировке территории для размещения объекта: «Магистральный нефтепровод «Ухта-Ярославль» (линейная часть). Замена труб на ППМН через р. Вычегда 307,19-310,43 км, Ду 800 мм (основная нитка). Реконструкция»		
Исполнитель	Ивапов А.С.				
			Республика Коми, муниципальный район Усть-Вымский, сельское поселение Межег, сельское поселение Мадмас		
ЧЕРТЕЖ МЕЖЕВАНИЯ ТЕРРИТОРИИ (основная часть)			Стадия	Лист	Листов
(формат листа А2)			ПМТ	1	6
			ООО "Волжские Земли" г. Самара 2022 г.		



Айкинское лесничество
квартал №8

11:08:0101001

Директор	Яндулов Д.Ю.	
Исполнитель	Ивапов А.С.	

Документация по планировке территории для размещения объекта:
«Магистральный нефтепровод «Ухта-Ярославль» (линейная часть). Замена трубы
на ПИМН через р. Вычегда 307,19-310,43 км, Ду 800 мм (основная нитка). Реконструкция»

Республика Коми, муниципальный район Усть-Вымский,
сельское поселение Межег, сельское поселение Мадмас

ЧЕРТЕЖ МЕЖЕВАНИЯ
ТЕРРИТОРИИ
(основная часть)
Масштаб 1:2000
(формат листа А2)

Стадия	Лист	Листов
ПМТ	2	6

ООО "Волжские Земли"
г. Самара
2022 г.





237

237

сельское поселение Межег

сельское поселение Мадмас

11:08:0101001

Айкинское лесничество
квартал №8

Айкинское лесничество
квартал №14

:97/чзу2(2)

:2942/чзу1(1)

1089

:2942/чзу1(2)

:97/чзу2(3)

Линия сводки с листом 2

Директор	Яндуров Д.Ю.	
Исполнитель	Иванов А.С.	



Документация по планировке территории для размещения объекта:
«Магистральный нефтепровод «Ухта-Ярославль» (линейная часть). Замена трубы
на ППМН через р. Вычегда 307,19-310,43 км, Ду 800 мм (основная нитка). Реконструкция»

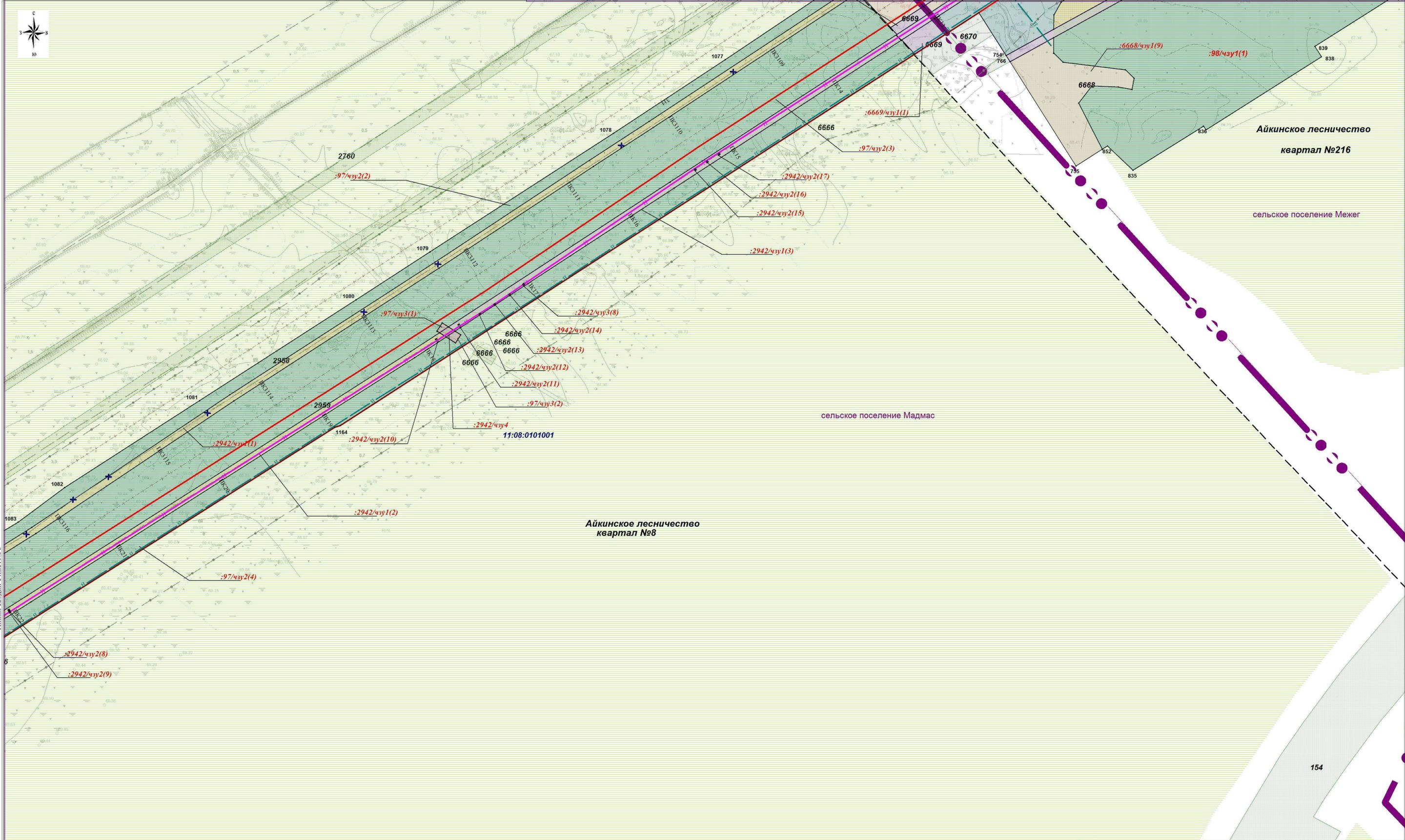
Республика Коми, муниципальный район Усть-Вымский,
сельское поселение Межег, сельское поселение Мадмас

ЧЕРТЕЖ МЕЖЕВАНИЯ
ТЕРРИТОРИИ
(основная часть)
Масштаб 1:2000

(формат листа А2)

Стадия	Лист	Листов
ПМТ	3	6
ООО "Волжские Земли" г. Самара 2022 г.		

Линия сводки с листом 4



Линия сводки с листом 3

Айкинское лесничество
квартал №8

Айкинское лесничество
квартал №216

сельское поселение Межев

сельское поселение Мадмас

Директор	Яндулов Д.Ю.	
Исполнитель	Иванов А.С.	

Документация по планировке территории для размещения объекта:
«Магистральный нефтепровод «Ухта-Ярославль» (линейная часть). Замена трубы
на ППМН через р. Вычегда 307,19-310,43 км, Ду 800 мм (основная нитка). Реконструкция»

Республика Коми, муниципальный район Усть-Вымский,
сельское поселение Межев, сельское поселение Мадмас

ЧЕРТЕЖ МЕЖЕВАНИЯ
ТЕРРИТОРИИ
(основная часть)
Масштаб 1:2000

(формат листа А2)

Стадия	Лист	Листов
ПМТ	4	6

ООО "Волжские Земли"
г. Самара
2022 г.



Линия сводки с листом 4

Директор	Яндулов Д.Ю.	
Исполнитель	Иванов А.С.	

Документация по планировке территории для размещения объекта:
«Магистральный нефтепровод «Ухта-Ярославль» (линейная часть). Замена трубы на ППМН через р. Вычегда 307,19-310,43 км, Ду 800 мм (основная нитка). Реконструкция»

Республика Коми, муниципальный район Усть-Вымский,
сельское поселение Межев, сельское поселение Мадмас

ЧЕРТЕЖ МЕЖЕВАНИЯ
ТЕРРИТОРИИ
(основная часть)
Масштаб 1:2000
(формат листа А2)

Стадия	Лист	Листов
ПМТ	5	6

ООО "Волжские Земли"
г. Самара
2022 г.

Линия сводки с листом 6

Приложение

Перечень координат характерных точек образуемых земельных участков и частей земельных участков по объекту:

«Магистральный нефтепровод «Ухта-Ярославль» (линейная часть). Замена трубы на ППМН через р. Вычегда 307,19-310,43 км, Ду 800 мм (основная нитка). Реконструкция»
Система координат МСК-11 зона 4

Кадастровый номер		:2926/чзу1(1)		
Площадь		2694		
Собственник		АО "Транснефть - Север"		
Номер точки	Координаты		Длина линии	Дирекционный угол
	X	Y		
1	673102,99	4362562,77		
2	673107,43	4362568,1	6,93	50°14'0"
3	673116,07	4362562,09	10,53	325°11'19"
4	673124,89	4362556,83	10,27	329°11'22"
5	673134,85	4362561,24	10,89	23°52'57"
6	673156,05	4362594,88	39,77	57°46'43"
7	673181,93	4362571,28	35,02	317°37'48"
8	673186,43	4362567,15	6,11	317°27'18"
9	673192,06	4362562,01	7,62	317°36'18"
10	673148,96	4362494,84	79,81	237°18'49"
11	673146,61	4362496,41	2,82	146°13'31"
12	673161	4362523,24	30,44	61°47'51"
13	673160,13	4362531,41	8,22	96°4'42"
14	673141,03	4362543,82	22,78	146°59'12"
15	673138,67	4362540,18	4,34	237°2'33"
1	673102,99	4362562,77	42,23	147°39'20"
Кадастровый номер		:2926/чзу1(2)		
Площадь		42		
Собственник		АО "Транснефть - Север"		
Номер точки	Координаты		Длина линии	Дирекционный угол
	X	Y		
16	673183,25	4362595,46		
17	673178,38	4362588,77	8,27	233°56'50"
18	673174,31	4362591,74	5,04	143°52'50"
19	673179,19	4362598,43	8,28	53°53'28"
16	673183,25	4362595,46	5,03	323°48'49"
Кадастровый номер		:6666/чзу1(1)		
Площадь		1		
Собственник		РФ (Земли лесного фонда)		
Номер точки	Координаты		Длина линии	Дирекционный угол
	X	Y		
20	673175,86	4362598,04		
21	673175,64	4362599	0,98	102°54'27"

22	673174,66	4362598,8	1	191°32'5"
23	673174,88	4362597,81	1,01	282°31'44"
20	673175,86	4362598,04	1,01	13°12'29"
Кадастровый номер		:6666/чзy1(2)		
Площадь		1		
Собственник		РФ (Земли лесного фонда)		
Номер точки	Координаты		Длина линии	Дирекционный угол
	X	Y		
24	673164,19	4362600,7		
25	673163,33	4362601,21	1	149°19'52"
26	673162,82	4362600,35	1	239°19'52"
27	673163,68	4362599,84	1	329°19'52"
24	673164,19	4362600,7	1	59°19'52"
Кадастровый номер		:2942/чзy1(1)		
Площадь		15650		
Собственник		АО "Транснефть - Север"		
Номер точки	Координаты		Длина линии	Дирекционный угол
	X	Y		
7	673181,93	4362571,28		
29	673291,52	4362748,14	208,06	58°12'57"
30	673411,45	4362935,12	222,14	57°19'25"
31	673541,44	4363139,33	242,07	57°31'16"
32	673775,73	4363512,29	440,44	57°51'48"
33	673884,45	4363674,63	195,38	56°11'22"
34	673993,21	4363842,88	200,34	57°7'14"
35	674076,74	4363969,62	151,79	56°36'45"
36	674108,6	4364018,48	58,33	56°53'35"
37	674237,1	4364213,71	233,72	56°38'48"
38	674326,46	4364349,47	162,53	56°38'48"
39	674439,89	4364528,5	211,94	57°38'33"
40	674515,06	4364646,92	140,26	57°35'37"
41	674590,13	4364765,17	140,07	57°35'27"
42	674592,88	4364763,9	3,03	335°12'42"
43	674595,81	4364762,91	3,09	341°19'51"
44	674538,6	4364672,8	106,73	237°35'28"
45	674529,34	4364658,2	17,29	237°36'6"
46	674527,19	4364654,81	4,01	237°36'59"
47	674444,96	4364525,29	153,42	237°35'21"
48	674331,48	4364346,18	212,03	237°38'33"
49	674241,6	4364209,63	163,48	236°38'47"
50	674113,61	4364015,19	232,78	236°38'42"
51	674081,75	4363966,33	58,33	236°53'35"
52	673998,22	4363839,59	151,79	236°36'45"
53	673889,45	4363671,29	200,39	237°7'33"
54	673780,75	4363508,98	195,35	236°11'22"

55	673546,53	4363136,12	440,32	237°51'51"
56	673416,51	4362931,89	242,11	237°31'4"
57	673296,59	4362744,95	222,1	237°19'13"
8	673186,43	4362567,15	209,16	238°13'8"
7	673181,93	4362571,28	6,11	137°27'18"
59	673186,65	4362573,6		
60	673189,23	4362572,07	3	329°18'0"
61	673189,74	4362572,93	1	59°18'0"
62	673187,16	4362574,46	3	149°18'0"
59	673186,65	4362573,6	1	239°18'0"
63	673186,9	4362570,49		
64	673187,75	4362569,96	1	328°12'48"
65	673188,27	4362570,81	1	58°12'48"
66	673187,42	4362571,34	1	148°12'48"
63	673186,9	4362570,49	1	238°12'48"
67	673191,21	4362577,14		
68	673192,06	4362576,61	1	328°12'48"
69	673192,58	4362577,46	1	58°12'48"
70	673191,73	4362577,99	1	148°12'48"
67	673191,21	4362577,14	1	238°12'48"
71	673192,14	4362580,82		
72	673192,99	4362580,29	1	328°12'48"
73	673193,51	4362581,14	1	58°12'48"
74	673192,66	4362581,67	1	148°12'48"
71	673192,14	4362580,82	1	238°12'48"
75	673194,77	4362585,07		
76	673195,62	4362584,54	1	328°12'48"
77	673196,14	4362585,39	1	58°12'48"
78	673195,29	4362585,92	1	148°12'48"
75	673194,77	4362585,07	1	238°12'48"
79	673197,43	4362589,3		
80	673198,28	4362588,78	1	328°12'48"
81	673198,8	4362589,63	1	58°12'48"
82	673197,95	4362590,15	1	148°12'48"
79	673197,43	4362589,3	1	238°12'48"
83	673210,21	4362611,07		
84	673210,73	4362610,22	1	301°11'51"
85	673211,59	4362610,74	1	31°11'51"
86	673211,07	4362611,59	1	121°11'51"
83	673210,21	4362611,07	1	211°11'51"
Кадастровый номер		:2942/чзу2(1)		
Площадь		1		
Собственник		АО "Транснефть - Север"		
Номер точки	Координаты		Длина линии	Дирекционный угол
	X	Y		
63	673186,9	4362570,49		

66	673187,42	4362571,34	1	58°12'48"
65	673188,27	4362570,81	1	328°12'48"
64	673187,75	4362569,96	1	238°12'48"
63	673186,9	4362570,49	1	148°12'48"
Кадастровый номер		:2942/чзу2(2)		
Площадь		3		
Собственник		АО "Транснефть - Север"		
Номер точки	Координаты		Длина линии	Дирекционный угол
	X	Y		
62	673187,16	4362574,46		
61	673189,74	4362572,93	3	329°18'0"
60	673189,23	4362572,07	1	239°18'0"
59	673186,65	4362573,6	3	149°18'0"
62	673187,16	4362574,46	1	59°18'0"
Кадастровый номер		:2942/чзу2(3)		
Площадь		1		
Собственник		АО "Транснефть - Север"		
Номер точки	Координаты		Длина линии	Дирекционный угол
	X	Y		
67	673191,21	4362577,14		
70	673191,73	4362577,99	1	58°12'48"
69	673192,58	4362577,46	1	328°12'48"
68	673192,06	4362576,61	1	238°12'48"
67	673191,21	4362577,14	1	148°12'48"
Кадастровый номер		:2942/чзу3(1)		
Площадь		1		
Собственник		АО "Транснефть - Север"		
Номер точки	Координаты		Длина линии	Дирекционный угол
	X	Y		
71	673192,14	4362580,82		
74	673192,66	4362581,67	1	58°12'48"
73	673193,51	4362581,14	1	328°12'48"
72	673192,99	4362580,29	1	238°12'48"
71	673192,14	4362580,82	1	148°12'48"
Кадастровый номер		:2942/чзу3(2)		
Площадь		1		
Собственник		АО "Транснефть - Север"		
Номер точки	Координаты		Длина линии	Дирекционный угол
	X	Y		
75	673194,77	4362585,07		
78	673195,29	4362585,92	1	58°12'48"
77	673196,14	4362585,39	1	328°12'48"
76	673195,62	4362584,54	1	238°12'48"
75	673194,77	4362585,07	1	148°12'48"

Кадастровый номер		:2942/чзу3(3)		
Площадь		1		
Собственник		АО "Транснефть - Север"		
Номер точки	Координаты		Длина линии	Дирекционный угол
	X	Y		
79	673197,43	4362589,3		
82	673197,95	4362590,15	1	58°12'48"
81	673198,8	4362589,63	1	328°12'48"
80	673198,28	4362588,78	1	238°12'48"
79	673197,43	4362589,3	1	148°12'48"
Кадастровый номер		:2942/чзу2(4)		
Площадь		1		
Собственник		АО "Транснефть - Север"		
Номер точки	Координаты		Длина линии	Дирекционный угол
	X	Y		
86	673211,07	4362611,59		
83	673210,21	4362611,07	1	211°11'51"
84	673210,73	4362610,22	1	301°11'51"
85	673211,59	4362610,74	1	31°11'51"
86	673211,07	4362611,59	1	121°11'51"
Кадастровый номер		:2942/чзу1(2)		
Площадь		8545		
Собственник		АО "Транснефть - Север"		
Номер точки	Координаты		Длина линии	Дирекционный угол
	X	Y		
115	673171,92	4362645,08		
116	673278,64	4362815,29	200,9	57°54'42"
117	673376,56	4362970,05	183,14	57°40'39"
118	673500,63	4363163,74	230,02	57°21'29"
119	673719,58	4363508,24	408,19	57°33'42"
120	673919,83	4363822,82	372,91	57°31'14"
121	673936,8	4363848,8	31,03	56°50'54"
122	673940,34	4363843,25	6,59	302°32'4"
123	673924,86	4363819,54	28,31	236°50'59"
124	673724,65	4363505,05	372,81	237°31'6"
125	673505,69	4363160,52	408,22	237°33'46"
126	673381,6	4362966,76	230,09	237°21'48"
127	673283,78	4362812,19	182,92	237°40'20"
128	673175,52	4362639,55	203,78	237°54'33"
115	673171,92	4362645,08	6,6	123°5'23"
129	673181,88	4362655,3		
130	673182,7	4362654,74	1	326°2'36"
131	673183,26	4362655,57	1	56°2'36"
132	673182,43	4362656,12	1	146°2'36"
129	673181,88	4362655,3	1	236°2'36"

133	673191,98	4362669,56		
134	673192,83	4362669,04	1	328°12'48"
135	673193,35	4362669,89	1	58°12'48"
136	673192,5	4362670,41	1	148°12'48"
133	673191,98	4362669,56	1	238°12'48"
137	673247,73	4362758,55		
138	673248,58	4362758,03	1	328°12'48"
139	673249,11	4362758,88	1	58°12'48"
140	673248,26	4362759,4	1	148°12'48"
137	673247,73	4362758,55	1	238°12'48"
141	673353,89	4362928,06		
142	673354,74	4362927,53	1	328°12'48"
143	673355,26	4362928,38	1	58°12'48"
144	673354,41	4362928,91	1	148°12'48"
141	673353,89	4362928,06	1	238°12'48"
145	673372,6	4362959,84		
146	673373,43	4362959,27	1	325°41'46"
147	673373,99	4362960,1	1	55°41'46"
148	673373,16	4362960,66	1	145°41'46"
145	673372,6	4362959,84	1	235°41'46"
149	673441,6	4363068,98		
150	673442,43	4363068,42	1	325°41'46"
151	673442,99	4363069,24	1	55°41'46"
152	673442,16	4363069,81	1	145°41'46"
149	673441,6	4363068,98	1	235°41'46"
153	673442,67	4363068,28		
154	673443,51	4363067,75	1	327°35'40"
155	673444,05	4363068,59	1	57°35'40"
156	673443,2	4363069,13	1	147°35'40"
153	673442,67	4363068,28	1	237°35'40"
157	673710,78	4363490,73		
158	673711,62	4363490,19	1	327°35'40"
159	673712,16	4363491,04	1	57°35'40"
160	673711,31	4363491,57	1	147°35'40"
157	673710,78	4363490,73	1	237°35'40"
161	673712,15	4363490,01		
162	673713	4363489,48	1	327°35'40"
163	673713,53	4363490,32	1	57°35'40"
164	673712,69	4363490,86	1	147°35'40"
161	673712,15	4363490,01	1	237°35'40"
165	673932,39	4363841,71		
166	673934,92	4363840,09	3	327°17'4"
167	673935,46	4363840,93	1	57°17'4"
168	673932,93	4363842,56	3	147°17'4"
165	673932,39	4363841,71	1	237°17'4"
Кадастровый номер		:2942/чзу1(3)		

Площадь		6643		
Собственник		АО "Транснефть - Север"		
Номер точки	Координаты		Длина линии	Дирекционный угол
	X	Y		
169	673941,6	4363856,15		
170	674058,93	4364035,78	214,55	56°50'54"
171	674180,44	4364222,49	222,77	56°56'39"
172	674197,88	4364249,28	31,97	56°56'11"
173	674421,01	4364592,14	409,07	56°56'40"
174	674448,82	4364636,24	52,14	57°45'50"
175	674456,3	4364648,1	14,02	57°45'42"
176	674468,66	4364667,7	23,17	57°45'48"
177	674543,84	4364786,84	140,88	57°44'50"
178	674546,46	4364785,35	3,01	330°22'23"
179	674549,21	4364784,1	3,02	335°33'22"
180	674473,71	4364664,52	141,42	237°43'58"
181	674426,09	4364588,94	89,33	237°47'12"
182	674202,38	4364245,2	410,13	236°56'36"
183	674184,94	4364218,4	31,97	236°56'46"
184	674063,96	4364032,51	221,79	236°56'36"
185	673945,14	4363850,6	217,28	236°50'59"
169	673941,6	4363856,15	6,59	122°32'4"
186	673944,39	4363860,24		
187	673946,91	4363858,62	3	327°17'4"
188	673947,45	4363859,46	1	57°17'4"
189	673944,93	4363861,08	3	147°17'4"
186	673944,39	4363860,24	1	237°17'4"
190	673954,9	4363876,35		
191	673955,72	4363875,79	1	325°41'46"
192	673956,29	4363876,61	1	55°41'46"
193	673955,46	4363877,18	1	145°41'46"
190	673954,9	4363876,35	1	235°41'46"
194	673962,91	4363888,56		
195	673963,72	4363887,97	1	324°1'44"
196	673964,3	4363888,78	1	54°1'44"
197	673963,49	4363889,37	1	144°1'44"
194	673962,91	4363888,56	1	234°1'44"
198	673970,79	4363900,77		
199	673971,6	4363900,18	1	324°1'44"
200	673972,18	4363900,99	1	54°1'44"
201	673971,37	4363901,58	1	144°1'44"
198	673970,79	4363900,77	1	234°1'44"
202	673979,25	4363912,11		
203	673980,1	4363911,58	1	327°35'40"
204	673980,63	4363912,42	1	57°35'40"
205	673979,79	4363912,96	1	147°35'40"

202	673979,25	4363912,11	1	237°35'40"
206	674073,34	4364053,06		
207	674074,15	4364052,47	1	324°1'44"
208	674074,74	4364053,28	1	54°1'44"
209	674073,93	4364053,87	1	144°1'44"
206	674073,34	4364053,06	1	234°1'44"
210	674079,88	4364062,71		
211	674080,7	4364062,14	1	325°22'7"
212	674081,27	4364062,96	1	55°22'7"
213	674080,45	4364063,53	1	145°22'7"
210	674079,88	4364062,71	1	235°22'7"
214	674086,2	4364072,54		
215	674087,02	4364071,97	1	325°22'7"
216	674087,59	4364072,8	1	55°22'7"
217	674086,77	4364073,37	1	145°22'7"
214	674086,2	4364072,54	1	235°22'7"
218	674253,15	4364330,38		
219	674254	4364329,85	1	327°35'40"
220	674254,53	4364330,69	1	57°35'40"
221	674253,69	4364331,23	1	147°35'40"
218	674253,15	4364330,38	1	237°35'40"
222	674254,49	4364329,61		
223	674255,33	4364329,07	1	327°35'40"
224	674255,87	4364329,92	1	57°35'40"
225	674255,02	4364330,45	1	147°35'40"
222	674254,49	4364329,61	1	237°35'40"
226	674314,14	4364427,15		
227	674314,96	4364426,58	1	324°58'12"
228	674315,53	4364427,4	1	54°58'12"
229	674314,71	4364427,97	1	144°58'12"
226	674314,14	4364427,15	1	234°58'12"
230	674383,71	4364531,78		
231	674384,56	4364531,24	1	327°35'40"
232	674385,09	4364532,09	1	57°35'40"
233	674384,25	4364532,62	1	147°35'40"
230	674383,71	4364531,78	1	237°35'40"
234	674475,13	4364673,06		
235	674475,97	4364672,5	1	326°23'31"
236	674476,52	4364673,34	1	56°23'31"
237	674475,69	4364673,89	1	146°23'31"
234	674475,13	4364673,06	1	236°23'31"
Кадастровый номер		:2942/чзу2(5)		
Площадь		1		
Собственник		АО "Транснефть - Север"		
Номер точки	Координаты		Длина линии	Дирекционный угол
	X	Y		

131	673183,26	4362655,57		
132	673182,43	4362656,12	1	146°2'36"
129	673181,88	4362655,3	1	236°2'36"
130	673182,7	4362654,74	1	326°2'36"
131	673183,26	4362655,57	1	56°2'36"
Кадастровый номер		:2942/чзу3(4)		
Площадь		1		
Собственник		АО "Транснефть - Север"		
Номер точки	Координаты		Длина линии	Дирекционный угол
	X	Y		
133	673191,98	4362669,56		
136	673192,5	4362670,41	1	58°12'48"
135	673193,35	4362669,89	1	328°12'48"
134	673192,83	4362669,04	1	238°12'48"
133	673191,98	4362669,56	1	148°12'48"
Кадастровый номер		:2942/чзу3(5)		
Площадь		1		
Собственник		АО "Транснефть - Север"		
Номер точки	Координаты		Длина линии	Дирекционный угол
	X	Y		
137	673247,73	4362758,55		
140	673248,26	4362759,4	1	58°12'48"
139	673249,11	4362758,88	1	328°12'48"
138	673248,58	4362758,03	1	238°12'48"
137	673247,73	4362758,55	1	148°12'48"
Кадастровый номер		:2942/чзу3(6)		
Площадь		1		
Собственник		АО "Транснефть - Север"		
Номер точки	Координаты		Длина линии	Дирекционный угол
	X	Y		
141	673353,89	4362928,06		
144	673354,41	4362928,91	1	58°12'48"
143	673355,26	4362928,38	1	328°12'48"
142	673354,74	4362927,53	1	238°12'48"
141	673353,89	4362928,06	1	148°12'48"
Кадастровый номер		:2942/чзу2(6)		
Площадь		1		
Собственник		АО "Транснефть - Север"		
Номер точки	Координаты		Длина линии	Дирекционный угол
	X	Y		
145	673372,6	4362959,84		
148	673373,16	4362960,66	1	55°41'46"
147	673373,99	4362960,1	1	325°41'46"
146	673373,43	4362959,27	1	235°41'46"

145	673372,6	4362959,84	1	145°41'46"
Кадастровый номер		:2942/чзу2(7)		
Площадь		1		
Собственник		АО "Транснефть - Север"		
Номер точки	Координаты		Длина линии	Дирекционный угол
	X	Y		
151	673442,99	4363069,24		
152	673442,16	4363069,81	1	145°41'46"
149	673441,6	4363068,98	1	235°41'46"
150	673442,43	4363068,42	1	325°41'46"
151	673442,99	4363069,24	1	55°41'46"
Кадастровый номер		:2942/чзу3(7)		
Площадь		1		
Собственник		АО "Транснефть - Север"		
Номер точки	Координаты		Длина линии	Дирекционный угол
	X	Y		
153	673442,67	4363068,28		
156	673443,2	4363069,13	1	57°35'40"
155	673444,05	4363068,59	1	327°35'40"
154	673443,51	4363067,75	1	237°35'40"
153	673442,67	4363068,28	1	147°35'40"
Кадастровый номер		:2942/чзу2(8)		
Площадь		1		
Собственник		АО "Транснефть - Север"		
Номер точки	Координаты		Длина линии	Дирекционный угол
	X	Y		
161	673712,15	4363490,01		
164	673712,69	4363490,86	1	57°35'40"
163	673713,53	4363490,32	1	327°35'40"
162	673713	4363489,48	1	237°35'40"
161	673712,15	4363490,01	1	147°35'40"
Кадастровый номер		:2942/чзу2(9)		
Площадь		1		
Собственник		АО "Транснефть - Север"		
Номер точки	Координаты		Длина линии	Дирекционный угол
	X	Y		
157	673710,78	4363490,73		
160	673711,31	4363491,57	1	57°35'40"
159	673712,16	4363491,04	1	327°35'40"
158	673711,62	4363490,19	1	237°35'40"
157	673710,78	4363490,73	1	147°35'40"
Кадастровый номер		:2942/чзу2(10)		
Площадь		3		
Собственник		АО "Транснефть - Север"		

Номер точки	Координаты		Длина линии	Дирекционный угол
	X	Y		
168	673932,93	4363842,56		
167	673935,46	4363840,93	3	327°17'4"
166	673934,92	4363840,09	1	237°17'4"
165	673932,39	4363841,71	3	147°17'4"
168	673932,93	4363842,56	1	57°17'4"
Кадастровый номер		:2942/чзу4		
Площадь		53		
Собственник		АО "Транснефть - Север"		
Номер точки	Координаты		Длина линии	Дирекционный угол
	X	Y		
121	673936,8	4363848,8		
279	673941,6	4363856,15	8,78	56°50'54"
280	673945,14	4363850,6	6,59	302°32'4"
122	673940,34	4363843,25	8,78	236°50'59"
121	673936,8	4363848,8	6,59	122°32'4"
Кадастровый номер		:2942/чзу2(11)		
Площадь		3		
Собственник		АО "Транснефть - Север"		
Номер точки	Координаты		Длина линии	Дирекционный угол
	X	Y		
189	673944,93	4363861,08		
188	673947,45	4363859,46	3	327°17'4"
187	673946,91	4363858,62	1	237°17'4"
186	673944,39	4363860,24	3	147°17'4"
189	673944,93	4363861,08	1	57°17'4"
Кадастровый номер		:2942/чзу2(12)		
Площадь		1		
Собственник		АО "Транснефть - Север"		
Номер точки	Координаты		Длина линии	Дирекционный угол
	X	Y		
192	673956,29	4363876,61		
193	673955,46	4363877,18	1	145°41'46"
190	673954,9	4363876,35	1	235°41'46"
191	673955,72	4363875,79	1	325°41'46"
192	673956,29	4363876,61	1	55°41'46"
Кадастровый номер		:2942/чзу2(13)		
Площадь		1		
Собственник		АО "Транснефть - Север"		
Номер точки	Координаты		Длина линии	Дирекционный угол
	X	Y		
196	673964,3	4363888,78		
197	673963,49	4363889,37	1	144°1'44"

194	673962,91	4363888,56	1	234°1'44"
195	673963,72	4363887,97	1	324°1'44"
196	673964,3	4363888,78	1	54°1'44"
Кадастровый номер		:2942/чзу2(14)		
Площадь		1		
Собственник		АО "Транснефть - Север"		
Номер точки	Координаты		Длина линии	Дирекционный угол
	X	Y		
198	673970,79	4363900,77		
201	673971,37	4363901,58	1	54°1'44"
200	673972,18	4363900,99	1	324°1'44"
199	673971,6	4363900,18	1	234°1'44"
198	673970,79	4363900,77	1	144°1'44"
Кадастровый номер		:2942/чзу3(8)		
Площадь		1		
Собственник		АО "Транснефть - Север"		
Номер точки	Координаты		Длина линии	Дирекционный угол
	X	Y		
202	673979,25	4363912,11		
205	673979,79	4363912,96	1	57°35'40"
204	673980,63	4363912,42	1	327°35'40"
203	673980,1	4363911,58	1	237°35'40"
202	673979,25	4363912,11	1	147°35'40"
Кадастровый номер		:2942/чзу2(15)		
Площадь		1		
Собственник		АО "Транснефть - Север"		
Номер точки	Координаты		Длина линии	Дирекционный угол
	X	Y		
206	674073,34	4364053,06		
209	674073,93	4364053,87	1	54°1'44"
208	674074,74	4364053,28	1	324°1'44"
207	674074,15	4364052,47	1	234°1'44"
206	674073,34	4364053,06	1	144°1'44"
Кадастровый номер		:2942/чзу2(16)		
Площадь		1		
Собственник		АО "Транснефть - Север"		
Номер точки	Координаты		Длина линии	Дирекционный угол
	X	Y		
210	674079,88	4364062,71		
213	674080,45	4364063,53	1	55°22'7"
212	674081,27	4364062,96	1	325°22'7"
211	674080,7	4364062,14	1	235°22'7"
210	674079,88	4364062,71	1	145°22'7"
Кадастровый номер		:2942/чзу2(17)		

Площадь		1		
Собственник		АО "Транснефть - Север"		
Номер точки	Координаты		Длина линии	Дирекционный угол
	X	Y		
214	674086,2	4364072,54		
217	674086,77	4364073,37	1	55°22'7"
216	674087,59	4364072,8	1	325°22'7"
215	674087,02	4364071,97	1	235°22'7"
214	674086,2	4364072,54	1	145°22'7"
Кадастровый номер		:2942/чзу2(18)		
Площадь		1		
Собственник		АО "Транснефть - Север"		
Номер точки	Координаты		Длина линии	Дирекционный угол
	X	Y		
222	674254,49	4364329,61		
225	674255,02	4364330,45	1	57°35'40"
224	674255,87	4364329,92	1	327°35'40"
223	674255,33	4364329,07	1	237°35'40"
222	674254,49	4364329,61	1	147°35'40"
Кадастровый номер		:2942/чзу3(9)		
Площадь		1		
Собственник		АО "Транснефть - Север"		
Номер точки	Координаты		Длина линии	Дирекционный угол
	X	Y		
218	674253,15	4364330,38		
221	674253,69	4364331,23	1	57°35'40"
220	674254,53	4364330,69	1	327°35'40"
219	674254	4364329,85	1	237°35'40"
218	674253,15	4364330,38	1	147°35'40"
Кадастровый номер		:2942/чзу2(19)		
Площадь		1		
Собственник		АО "Транснефть - Север"		
Номер точки	Координаты		Длина линии	Дирекционный угол
	X	Y		
226	674314,14	4364427,15		
229	674314,71	4364427,97	1	54°58'12"
228	674315,53	4364427,4	1	324°58'12"
227	674314,96	4364426,58	1	234°58'12"
226	674314,14	4364427,15	1	144°58'12"
Кадастровый номер		:2942/чзу3(10)		
Площадь		1		
Собственник		АО "Транснефть - Север"		
Номер точки	Координаты		Длина линии	Дирекционный угол
	X	Y		

230	674383,71	4364531,78		
233	674384,25	4364532,62	1	57°35'40"
232	674385,09	4364532,09	1	327°35'40"
231	674384,56	4364531,24	1	237°35'40"
230	674383,71	4364531,78	1	147°35'40"
Кадастровый номер		:2942/чзу2(20)		
Площадь		1		
Собственник		АО "Транснефть - Север"		
Номер точки	Координаты		Длина линии	Дирекционный угол
	X	Y		
236	674476,52	4364673,34		
237	674475,69	4364673,89	1	146°23'31"
234	674475,13	4364673,06	1	236°23'31"
235	674475,97	4364672,5	1	326°23'31"
236	674476,52	4364673,34	1	56°23'31"
Кадастровый номер		:6669/чзу1(1)		
Площадь		495		
Собственник		Права не зарегистрированы		
Номер точки	Координаты		Длина линии	Дирекционный угол
	X	Y		
334	674168,83	4364233,05		
335	674186,05	4364259,68	31,72	57°6'47"
172	674197,88	4364249,28	15,75	318°40'15"
171	674180,44	4364222,49	31,97	236°56'11"
334	674168,83	4364233,05	15,69	137°43'37"
Кадастровый номер		:6669/чзу1(2)		
Площадь		239		
Собственник		Права не зарегистрированы		
Номер точки	Координаты		Длина линии	Дирекционный угол
	X	Y		
338	674207,97	4364240,13		
339	674190,57	4364213,27	32	237°3'53"
183	674184,94	4364218,4	7,62	137°39'38"
182	674202,38	4364245,2	31,97	56°56'46"
338	674207,97	4364240,13	7,55	317°47'34"
Кадастровый номер		:6668/чзу1(1)		
Площадь		14817		
Собственник		Права не зарегистрированы		
Номер точки	Координаты		Длина линии	Дирекционный угол
	X	Y		
342	674167,74	4364308,02		
343	674189,27	4364347,14	44,65	61°10'29"
344	674201	4364347,22	11,73	0°23'27"
345	674211,45	4364353,12	12	29°26'56"

346	674235,95	4364387,77	42,44	54°44'13"
347	674294,2	4364474,44	104,43	56°5'43"
348	674301,82	4364497,76	24,53	71°54'17"
349	674364,63	4364529,14	70,21	26°32'48"
350	674394,44	4364568,02	48,99	52°31'19"
351	674391,64	4364570,56	3,78	137°49'46"
352	674409,84	4364598,45	33,3	56°52'7"
353	674414,9	4364594,37	6,5	321°9'0"
354	674417,59	4364610,32	16,17	80°25'34"
355	674436,97	4364640,01	35,46	56°52'7"
174	674448,82	4364636,24	12,44	342°20'1"
173	674421,01	4364592,14	52,14	237°45'50"
172	674197,88	4364249,28	409,07	236°56'40"
335	674186,05	4364259,68	15,75	138°40'15"
360	674202,92	4364285,77	31,07	57°6'47"
342	674167,74	4364308,02	41,62	147°41'13"
361	674290,77	4364454,17		
362	674291,88	4364452,5	2,01	303°36'39"
363	674293,55	4364453,61	2,01	33°36'39"
364	674292,43	4364455,28	2,01	123°50'53"
361	674290,77	4364454,17	2	213°46'11"
365	674308,62	4364474,66		
366	674309,47	4364474,13	1	328°3'19"
367	674310	4364474,98	1	58°3'19"
368	674309,15	4364475,51	1	148°3'19"
365	674308,62	4364474,66	1	238°3'19"
369	674313,69	4364434,41		
370	674315,26	4364433,17	2	321°39'9"
371	674316,5	4364434,74	2	51°39'9"
372	674314,93	4364435,98	2	141°39'9"
369	674313,69	4364434,41	2	231°39'9"
373	674319,68	4364489,89		
374	674320,52	4364489,34	1	326°47'5"
375	674321,06	4364490,18	1	57°15'53"
376	674320,22	4364490,73	1	146°47'5"
373	674319,68	4364489,89	1	237°15'53"
377	674372,3	4364521,29		
378	674373,87	4364520,05	2	321°39'9"
379	674375,11	4364521,61	2	51°39'9"
380	674373,54	4364522,85	2	141°39'9"
377	674372,3	4364521,29	2	231°39'9"
Кадастровый номер		:6668/чзу1(2)		
Площадь		6330		
Собственник		Права не зарегистрированы		
Номер точки	Координаты		Длина линии	Дирекционный угол
	X	Y		

182	674202,38	4364245,2		
181	674426,09	4364588,94	410,13	56°56'36"
180	674473,71	4364664,52	89,33	57°47'12"
384	674492,09	4364693,64	34,44	57°44'26"
385	674502,79	4364687,8	12,19	331°22'32"
386	674502,57	4364687,47	0,4	236°51'33"
387	674514,23	4364681,13	13,27	331°27'55"
388	674516,19	4364680,49	2,07	341°49'19"
389	674529,23	4364673,37	14,85	331°22'32"
390	674522,98	4364661,58	13,34	242°4'17"
391	674524,02	4364661,03	1,18	332°7'41"
392	674521,86	4364657,63	4,03	237°34'21"
393	674521,2	4364658	0,76	150°43'29"
40	674515,06	4364646,92	12,67	241°0'25"
395	674482,09	4364664,42	37,33	152°2'29"
396	674380,49	4364506,37	187,89	237°15'56"
397	674410,78	4364486,92	36	327°17'40"
398	674388,08	4364451,58	42	237°17'10"
399	674357,63	4364471,13	36,19	147°17'53"
338	674207,97	4364240,13	275,24	237°3'42"
182	674202,38	4364245,2	7,55	137°47'34"
Кадастровый номер		:6668/чзу2(1)		
Площадь		4		
Собственник		Права не зарегистрированы		
Номер точки	Координаты		Длина линии	Дирекционный угол
	X	Y		
372	674314,93	4364435,98		
371	674316,5	4364434,74	2	321°39'9"
370	674315,26	4364433,17	2	231°39'9"
369	674313,69	4364434,41	2	141°39'9"
372	674314,93	4364435,98	2	51°39'9"
Кадастровый номер		:6668/чзу2(2)		
Площадь		4		
Собственник		Права не зарегистрированы		
Номер точки	Координаты		Длина линии	Дирекционный угол
	X	Y		
380	674373,54	4364522,85		
379	674375,11	4364521,61	2	321°39'9"
378	674373,87	4364520,05	2	231°39'9"
377	674372,3	4364521,29	2	141°39'9"
380	674373,54	4364522,85	2	51°39'9"
Кадастровый номер		:6668/чзу1(3)		
Площадь		518		
Собственник		Права не зарегистрированы		
Номер	Координаты		Длина	Дирекционный

точки	X	Y	линии	угол
409	674456,3	4364648,1		
410	674457,52	4364671,49	23,43	87°1'15"
411	674471,58	4364693,04	25,73	56°52'7"
412	674477,85	4364700,69	9,89	50°39'42"
413	674478,2	4364701,22	0,64	56°52'36"
414	674486,84	4364696,51	9,84	331°23'2"
176	674468,66	4364667,7	34,07	237°44'49"
409	674456,3	4364648,1	23,17	237°45'50"
Кадастровый номер		:6670/чзу1(1)		
Площадь		1		
Собственник		Права не зарегистрированы		
Номер точки	Координаты		Длина линии	Дирекционный угол
	X	Y		
416	674539,53	4364650,01		
417	674540,38	4364649,48	1	328°3'19"
418	674540,91	4364650,32	0,99	57°45'0"
419	674540,06	4364650,85	1	148°3'19"
416	674539,53	4364650,01	0,99	237°45'0"
Кадастровый номер		:6668/чзу1(4)		
Площадь		61		
Собственник		Права не зарегистрированы		
Номер точки	Координаты		Длина линии	Дирекционный угол
	X	Y		
46	674527,19	4364654,81		
45	674529,34	4364658,2	4,01	57°36'59"
422	674542,85	4364651,03	15,29	332°2'39"
423	674541,83	4364649,11	2,18	242°5'16"
424	674540,81	4364647,59	1,83	235°52'24"
46	674527,19	4364654,81	15,41	152°4'20"
416	674539,53	4364650,01		
417	674540,38	4364649,48	1	328°3'19"
418	674540,91	4364650,32	0,99	57°45'0"
419	674540,06	4364650,85	1	148°3'19"
416	674539,53	4364650,01	0,99	237°45'0"
Кадастровый номер		:6668/чзу1(5)		
Площадь		41		
Собственник		Права не зарегистрированы		
Номер точки	Координаты		Длина линии	Дирекционный угол
	X	Y		
429	674833,29	4365111,76		
430	674835,31	4365115,23	4,02	59°47'42"
431	674837,24	4365114,3	2,14	334°16'20"
432	674845,84	4365116,61	8,91	15°1'47"

433	674845,66	4365116,38	0,29	231°25'39"
434	674842,43	4365111,55	5,81	236°11'55"
435	674836,84	4365110,05	5,79	195°2'29"
429	674833,29	4365111,76	3,94	154°16'49"
Кадастровый номер		:2942/чзу1(4)		
Площадь		1169		
Собственник		АО "Транснефть - Север"		
Номер точки	Координаты		Длина линии	Дирекционный угол
	X	Y		
436	674819,57	4365100,19		
437	674827,86	4365114,38	16,43	59°42'21"
438	674829,89	4365117,85	4,02	59°40'18"
439	674879,04	4365201,96	97,42	59°42'0"
440	674921,03	4365267,46	77,8	57°20'14"
441	674926,02	4365264,14	5,99	326°21'47"
442	674884,2	4365198,89	77,5	237°20'36"
430	674835,31	4365115,23	96,9	239°41'54"
429	674833,29	4365111,76	4,02	239°47'42"
445	674827,29	4365101,5	11,88	239°41'20"
446	674825,23	4365103,01	2,56	143°51'44"
447	674825,15	4365103,1	0,12	131°38'1"
448	674826,52	4365100,17	3,23	295°1'32"
449	674824,75	4365097,15	3,5	239°42'3"
436	674819,57	4365100,19	6,01	149°35'33"
450	674920,77	4365263,91		
451	674921,58	4365263,32	1	323°49'55"
452	674922,17	4365264,13	1	53°49'55"
453	674921,36	4365264,72	1	143°49'55"
450	674920,77	4365263,91	1	233°49'55"
454	674924,01	4365264,22		
455	674924,81	4365263,63	1	323°49'55"
456	674925,4	4365264,44	1	53°49'55"
457	674924,6	4365265,03	1	143°49'55"
454	674924,01	4365264,22	1	233°49'55"
Кадастровый номер		:2942/чзу2(21)		
Площадь		1		
Собственник		АО "Транснефть - Север"		
Номер точки	Координаты		Длина линии	Дирекционный угол
	X	Y		
452	674922,17	4365264,13		
453	674921,36	4365264,72	1	143°49'55"
450	674920,77	4365263,91	1	233°49'55"
451	674921,58	4365263,32	1	323°49'55"
452	674922,17	4365264,13	1	53°49'55"
Кадастровый номер		:2942/чзу2(22)		

Площадь		1		
Собственник		АО "Транснефть - Север"		
Номер точки	Координаты		Длина линии	Дирекционный угол
	X	Y		
456	674925,4	4365264,44		
457	674924,6	4365265,03	1	143°49'55"
454	674924,01	4365264,22	1	233°49'55"
455	674924,81	4365263,63	1	323°49'55"
456	674925,4	4365264,44	1	53°49'55"
Кадастровый номер		:6668/чзу1(6)		
Площадь		2627		
Собственник		Права не зарегистрированы		
Номер точки	Координаты		Длина линии	Дирекционный угол
	X	Y		
466	674781,6	4365127,14		
467	674863,12	4365257,85	154,05	58°2'58"
468	674886	4365290,87	40,17	55°16'53"
469	674893,1	4365286,12	8,54	326°13'1"
470	674803,57	4365149,52	163,33	236°45'31"
471	674833,12	4365135,21	32,83	334°9'39"
472	674825,72	4365119,86	17,04	244°15'43"
438	674829,89	4365117,85	4,63	334°15'55"
437	674827,86	4365114,38	4,02	239°40'18"
475	674823,55	4365117,09	5,09	147°51'21"
476	674820,09	4365108,19	9,55	248°44'47"
477	674784,06	4365125,57	40	154°14'54"
478	674783,03	4365126,47	1,37	138°51'13"
466	674781,6	4365127,14	1,58	154°53'44"
479	674885,12	4365279,65		
480	674886,04	4365279,26	1	336°58'6"
481	674886,43	4365280,18	1	66°58'6"
482	674885,51	4365280,57	1	156°58'6"
479	674885,12	4365279,65	1	246°58'6"
483	674886,61	4365285,06		
484	674886,92	4365284,11	1	288°38'31"
485	674887,87	4365284,43	1	18°38'31"
486	674887,55	4365285,38	1	108°38'31"
483	674886,61	4365285,06	1	198°38'31"
Кадастровый номер		:2942/чзу1(5)		
Площадь		1184		
Собственник		АО "Транснефть - Север"		
Номер точки	Координаты		Длина линии	Дирекционный угол
	X	Y		
487	674774,8	4365127,56		
488	674776,13	4365129,69	2,51	58°1'8"

489	674858,06	4365261,1	154,86	58°3'28"
490	674881	4365294,19	40,26	55°16'5"
468	674886	4365290,87	6	326°24'57"
467	674863,12	4365257,85	40,17	235°16'53"
466	674781,6	4365127,14	154,05	238°2'58"
494	674779,89	4365124,39	3,24	238°7'33"
487	674774,8	4365127,56	6	148°5'9"
495	674800,01	4365167,52		
496	674800,86	4365166,98	1	327°35'40"
497	674801,39	4365167,82	1	57°35'40"
498	674800,55	4365168,36	1	147°35'40"
495	674800,01	4365167,52	1	237°35'40"
499	674875,29	4365285,22		
500	674876,18	4365284,78	1	333°49'55"
501	674876,62	4365285,68	1	63°49'55"
502	674875,73	4365286,12	1	153°49'55"
499	674875,29	4365285,22	1	243°49'55"
Кадастровый номер		:6668/чзy1(7)		
Площадь		6881		
Собственник		Права не зарегистрированы		
Номер точки	Координаты		Длина линии	Дирекционный угол
	X	Y		
503	674766,05	4365138,74		
504	674837,44	4365248,12	130,62	56°52'6"
505	674782,5	4365284,38	65,83	146°34'25"
506	674819,6	4365333,5	61,55	52°56'4"
507	674797,68	4365353,15	29,44	138°7'32"
508	674798,14	4365361,67	8,54	86°57'12"
509	674798,81	4365374,28	12,62	86°56'20"
510	674805,07	4365378,92	7,79	36°32'47"
511	674804,27	4365363,9	15,04	266°57'8"
512	674808,09	4365361,5	4,51	327°47'16"
513	674805,26	4365356,77	5,51	239°6'27"
514	674822,37	4365346,35	20,03	328°39'31"
515	674817,55	4365338,45	9,25	238°36'41"
516	674858,66	4365318,79	45,57	334°26'29"
517	674862,18	4365312,65	7,08	299°49'31"
518	674859,29	4365308,69	4,9	233°52'41"
490	674881	4365294,19	26,11	326°15'40"
489	674858,06	4365261,1	40,26	235°16'5"
488	674776,13	4365129,69	154,86	238°3'28"
522	674765,95	4365134,43	11,23	155°1'57"
523	674761,97	4365136,14	4,33	156°44'58"
503	674766,05	4365138,74	4,84	32°30'27"
524	674779,21	4365138,77		
525	674780,05	4365138,23	1	327°35'40"

526	674780,59	4365139,08	1	57°35'40"
527	674779,74	4365139,61	1	147°35'40"
524	674779,21	4365138,77	1	237°35'40"
528	674799,07	4365177,8		
529	674799,39	4365176,85	1	288°38'31"
530	674800,34	4365177,17	1	18°38'31"
531	674800,02	4365178,12	1	108°38'31"
528	674799,07	4365177,8	1	198°38'31"
532	674802,94	4365174,78		
533	674803,78	4365174,24	1	327°35'40"
534	674804,32	4365175,08	1	57°35'40"
535	674803,48	4365175,62	1	147°35'40"
532	674802,94	4365174,78	1	237°35'40"
536	674834,35	4365314,39		
537	674835,19	4365313,84	1	326°47'5"
538	674835,73	4365314,69	1,01	57°34'21"
539	674834,89	4365315,23	1	147°15'53"
536	674834,35	4365314,39	1	237°15'53"
540	674839,47	4365311,24		
541	674840,31	4365310,7	1	327°15'53"
542	674840,85	4365311,54	1	57°15'53"
543	674840,01	4365312,08	1	147°15'53"
540	674839,47	4365311,24	1	237°15'53"
544	674842,14	4365315,46		
545	674842,99	4365314,92	1,01	327°34'21"
546	674843,53	4365315,76	1	57°15'53"
547	674842,68	4365316,3	1,01	147°34'21"
544	674842,14	4365315,46	1	237°15'53"
548	674844,82	4365319,69		
549	674845,66	4365319,15	1	327°15'53"
550	674846,2	4365319,99	1	57°15'53"
551	674845,36	4365320,53	1	147°15'53"
548	674844,82	4365319,69	1	237°15'53"
552	674852,93	4365314,83		
553	674853,77	4365314,29	1	327°15'53"
554	674854,31	4365315,13	1	57°15'53"
555	674853,47	4365315,67	1	147°15'53"
552	674852,93	4365314,83	1	237°15'53"
556	674873,06	4365291,17		
557	674873,38	4365290,22	1	288°38'31"
558	674874,33	4365290,54	1	18°38'31"
559	674874,01	4365291,49	1	108°38'31"
556	674873,06	4365291,17	1	198°38'31"
Кадастровый номер		:2926/чзy1(3)		
Площадь		3489		
Собственник		АО "Транснефть - Север"		

Номер точки	Координаты		Длина линии	Дирекционный угол
	X	Y		
518	674859,29	4365308,69		
561	674881,97	4365339,81	38,51	53°55'14"
562	674918,73	4365315,61	44,01	326°38'28"
563	674931,65	4365332,7	21,42	52°54'39"
564	674928,02	4365346,05	13,83	105°12'42"
565	674916,61	4365356,52	15,49	137°27'36"
566	674917,92	4365357,95	1,94	47°30'5"
567	674935,15	4365342,68	23,02	318°26'15"
568	674938,21	4365331,43	11,66	285°13'21"
569	674913,17	4365298,31	41,52	232°54'34"
570	674924,13	4365290,02	13,74	322°53'48"
571	674932,02	4365299,81	12,57	51°8'2"
572	674957,98	4365284,9	29,93	330°7'12"
573	674937,39	4365256,56	35,02	234°0'12"
441	674926,02	4365264,14	13,67	146°18'36"
440	674921,03	4365267,46	5,99	146°21'47"
469	674893,1	4365286,12	33,59	146°15'11"
468	674886	4365290,87	8,54	146°13'1"
490	674881	4365294,19	6	146°24'57"
518	674859,29	4365308,69	26,11	146°15'40"
579	674921,68	4365268,29		
580	674924,22	4365266,7	3	327°58'49"
581	674924,75	4365267,54	1	57°58'49"
582	674922,21	4365269,13	3	147°58'49"
579	674921,68	4365268,29	1	237°58'49"
583	674924,59	4365316,26		
584	674924,91	4365315,31	1	288°38'31"
585	674925,86	4365315,63	1	18°38'31"
586	674925,54	4365316,58	1	108°38'31"
583	674924,59	4365316,26	1	198°38'31"
Кадастровый номер		:6668/чзу1(8)		
Площадь		2808		
Собственник		Права не зарегистрированы		
Номер точки	Координаты		Длина линии	Дирекционный угол
	X	Y		
587	674736,24	4365319,31		
588	674745,87	4365334,53	18,01	57°40'13"
589	674772,48	4365347,22	29,48	25°29'45"
590	674782,8	4365357,87	14,83	45°54'6"
591	674784,43	4365356,83	1,94	327°40'4"
592	674784,93	4365356,52	0,58	327°40'4"
593	674811,49	4365332,71	35,67	318°7'41"
594	674777,48	4365287,69	56,42	232°55'49"

595	674771,05	4365291,94	7,71	146°34'25"
596	674737,46	4365313,2	39,75	147°40'9"
587	674736,24	4365319,31	6,23	101°17'31"
Кадастровый номер		:5718/чзyl(1)		
Площадь		520		
Собственник				
Номер точки	Координаты		Длина линии	Дирекционный угол
	X	Y		
594	674777,48	4365287,69		
593	674811,49	4365332,71	56,42	52°55'49"
592	674784,93	4365356,52	35,67	138°7'41"
600	674797,44	4365348,6	14,81	327°40'4"
601	674797,68	4365353,15	4,56	86°57'12"
506	674819,6	4365333,5	29,44	318°7'18"
505	674782,5	4365284,38	61,55	232°56'4"
594	674777,48	4365287,69	6,01	146°34'25"
Кадастровый номер		:6179/чзyl(1)		
Площадь		863		
Собственник		Права не зарегистрированы		
Номер точки	Координаты		Длина линии	Дирекционный угол
	X	Y		
513	674805,26	4365356,77		
605	674808,09	4365361,5	5,51	59°7'11"
606	674811,5	4365359,34	4,04	327°47'16"
607	674810,75	4365358,11	1,44	238°38'30"
608	674856,18	4365330,42	53,2	328°38'14"
609	674856,52	4365330,98	0,66	58°38'42"
610	674861,68	4365327,73	6,1	327°47'16"
611	674873,04	4365345,69	21,25	57°41'9"
612	674881,97	4365339,81	10,69	326°38'28"
517	674862,18	4365312,65	33,61	233°55'23"
516	674858,66	4365318,79	7,08	119°49'31"
515	674817,55	4365338,45	45,57	154°26'29"
514	674822,37	4365346,35	9,25	58°36'41"
513	674805,26	4365356,77	20,03	148°39'31"
617	674834,4	4365341,88		
618	674836,99	4365340,36	3	329°35'33"
619	674837,5	4365341,23	1,01	59°37'15"
692	674834,91	4365342,74	3	149°45'26"
617	674834,4	4365341,88	1	239°19'52"
621	674837,08	4365338,25		
622	674837,93	4365337,72	1	328°3'19"
623	674838,46	4365338,57	1	58°3'19"
624	674837,61	4365339,1	1	148°3'19"
621	674837,08	4365338,25	1	238°3'19"

625	674837,35	4365330,31		
626	674838,46	4365328,64	2,01	303°36'39"
627	674840,12	4365329,76	2	34°0'27"
628	674839,01	4365331,42	2	123°46'11"
625	674837,35	4365330,31	2	213°46'11"
629	674846,89	4365325,96		
630	674847,74	4365325,43	1	328°3'19"
631	674848,27	4365326,28	1	58°3'19"
632	674847,42	4365326,81	1	148°3'19"
629	674846,89	4365325,96	1	238°3'19"
Кадастровый номер		:6445/чзу1		
Площадь		56		
Собственник		АО "Транснефть - Север"		
Номер точки	Координаты		Длина линии	Дирекционный угол
	X	Y		
607	674810,75	4365358,11		
606	674811,5	4365359,34	1,44	58°38'30"
609	674856,52	4365330,98	53,21	327°47'16"
608	674856,18	4365330,42	0,66	238°38'42"
607	674810,75	4365358,11	53,2	148°38'14"
Кадастровый номер		:5848/чзу1		
Площадь		76		
Собственник		АО "Транснефть - Север"		
Номер точки	Координаты		Длина линии	Дирекционный угол
	X	Y		
637	674917,92	4365357,95		
638	674920,55	4365360,82	3,89	47°30'5"
639	674925,98	4365355,51	7,59	315°40'47"
640	674926,25	4365355,81	0,4	47°29'22"
641	674933,35	4365349,29	9,64	317°26'48"
642	674935,15	4365342,68	6,85	285°13'21"
637	674917,92	4365357,95	23,02	138°26'20"
Кадастровый номер		:2926/чзу1(4)		
Площадь		2		
Собственник		АО "Транснефть - Север"		
Номер точки	Координаты		Длина линии	Дирекционный угол
	X	Y		
638	674920,55	4365360,82		
644	674920,66	4365360,94	0,17	47°30'5"
640	674926,25	4365355,81	7,59	317°26'48"
639	674925,98	4365355,51	0,4	227°29'22"
638	674920,55	4365360,82	7,59	135°40'47"
Кадастровый номер		:6670/чзу1(2)		
Площадь		1		

Собственник		Права не зарегистрированы		
Номер точки	Координаты		Длина линии	Дирекционный угол
	X	Y		
539	674834,89	4365315,23		
536	674834,35	4365314,39	1	237°15'53"
537	674835,19	4365313,84	1	326°47'5"
538	674835,73	4365314,69	1,01	57°34'21"
539	674834,89	4365315,23	1	147°15'53"
Кадастровый номер		:6670/чзу1(3)		
Площадь		1		
Собственник		Права не зарегистрированы		
Номер точки	Координаты		Длина линии	Дирекционный угол
	X	Y		
543	674840,01	4365312,08		
540	674839,47	4365311,24	1	237°15'53"
541	674840,31	4365310,7	1	327°15'53"
542	674840,85	4365311,54	1	57°15'53"
543	674840,01	4365312,08	1	147°15'53"
Кадастровый номер		:6670/чзу1(4)		
Площадь		1		
Собственник		Права не зарегистрированы		
Номер точки	Координаты		Длина линии	Дирекционный угол
	X	Y		
547	674842,68	4365316,3		
544	674842,14	4365315,46	1	237°15'53"
545	674842,99	4365314,92	1,01	327°34'21"
546	674843,53	4365315,76	1	57°15'53"
547	674842,68	4365316,3	1,01	147°34'21"
Кадастровый номер		:6670/чзу1(5)		
Площадь		1		
Собственник		Права не зарегистрированы		
Номер точки	Координаты		Длина линии	Дирекционный угол
	X	Y		
555	674853,47	4365315,67		
552	674852,93	4365314,83	1	237°15'53"
553	674853,77	4365314,29	1	327°15'53"
554	674854,31	4365315,13	1	57°15'53"
555	674853,47	4365315,67	1	147°15'53"
Кадастровый номер		:6670/чзу1(6)		
Площадь		1		
Собственник		Права не зарегистрированы		
Номер точки	Координаты		Длина линии	Дирекционный угол
	X	Y		
551	674845,36	4365320,53		

548	674844,82	4365319,69	1	237°15'53"
549	674845,66	4365319,15	1	327°15'53"
550	674846,2	4365319,99	1	57°15'53"
551	674845,36	4365320,53	1	147°15'53"
Кадастровый номер		:6664/чзу1(1)		
Площадь		1		
Собственник		Права не зарегистрированы		
Номер точки	Координаты		Длина линии	Дирекционный угол
	X	Y		
631	674848,27	4365326,28		
632	674847,42	4365326,81	1	148°3'19"
629	674846,89	4365325,96	1	238°3'19"
630	674847,74	4365325,43	1	328°3'19"
631	674848,27	4365326,28	1	58°3'19"
Кадастровый номер		:6664/чзу1(2)		
Площадь		1		
Собственник		Права не зарегистрированы		
Номер точки	Координаты		Длина линии	Дирекционный угол
	X	Y		
623	674838,46	4365338,57		
624	674837,61	4365339,1	1	148°3'19"
621	674837,08	4365338,25	1	238°3'19"
622	674837,93	4365337,72	1	328°3'19"
623	674838,46	4365338,57	1	58°3'19"
Кадастровый номер		:2926/чзу1(5)		
Площадь		79		
Собственник		АО "Транснефть - Север"		
Номер точки	Координаты		Длина линии	Дирекционный угол
	X	Y		
675	674963,79	4365292,9		
676	674966,3	4365308,64	15,94	80°55'58"
677	674968,84	4365312,82	4,89	58°40'8"
678	674973,4	4365308,77	6,1	318°27'25"
679	674972,04	4365306,53	2,63	238°40'36"
680	674971,58	4365303,62	2,95	260°56'3"
675	674963,79	4365292,9	13,25	234°0'12"
Кадастровый номер		:5718/чзу1(2)		
Площадь		43		
Собственник				
Номер точки	Координаты		Длина линии	Дирекционный угол
	X	Y		
681	674802,4	4365480,72		
682	674808,56	4365478,16	6,66	337°27'35"
683	674809	4365471,51	6,67	273°51'9"

684	674804,36	4365473,44	5,03	157°27'10"
685	674803,09	4365470,18	3,5	248°37'44"
681	674802,4	4365480,72	10,55	93°43'26"
Кадастровый номер		:6179/чзу1(2)		
Площадь		4		
Собственник		Права не зарегистрированы		
Номер точки	Координаты		Длина линии	Дирекционный угол
	X	Y		
686	674807,88	4365461,2		
931	674809,48	4365461,67	1,66	16°19'20"
688	674809,22	4365456,92	4,75	266°57'8"
686	674807,88	4365461,2	4,49	107°25'2"
Кадастровый номер		:6664/чзу1(3)		
Площадь		3		
Собственник		Права не зарегистрированы		
Номер точки	Координаты		Длина линии	Дирекционный угол
	X	Y		
617	674834,4	4365341,88		
618	674836,99	4365340,36	3	329°35'33"
619	674837,5	4365341,23	1,01	59°37'15"
692	674834,91	4365342,74	3	149°45'26"
617	674834,4	4365341,88	1	239°19'52"
Кадастровый номер		:6664/чзу1(4)		
Площадь		4		
Собственник		Права не зарегистрированы		
Номер точки	Координаты		Длина линии	Дирекционный угол
	X	Y		
625	674837,35	4365330,31		
626	674838,46	4365328,64	2,01	303°36'39"
627	674840,12	4365329,76	2	34°0'27"
628	674839,01	4365331,42	2	123°46'11"
625	674837,35	4365330,31	2	213°46'11"
Кадастровый номер		:6668/чзу3(1)		
Площадь		1		
Собственник		Права не зарегистрированы		
Номер точки	Координаты		Длина линии	Дирекционный угол
	X	Y		
479	674885,12	4365279,65		
482	674885,51	4365280,57	1	66°58'6"
481	674886,43	4365280,18	1	336°58'6"
480	674886,04	4365279,26	1	246°58'6"
479	674885,12	4365279,65	1	156°58'6"
Кадастровый номер		:6668/чзу4(1)		
Площадь		1		

Собственник		Права не зарегистрированы		
Номер точки	Координаты		Длина линии	Дирекционный угол
	X	Y		
485	674887,87	4365284,43		
486	674887,55	4365285,38	1	108°38'31"
483	674886,61	4365285,06	1	198°38'31"
484	674886,92	4365284,11	1	288°38'31"
485	674887,87	4365284,43	1	18°38'31"
Кадастровый номер		:2942/чзу2(23)		
Площадь		1		
Собственник		АО "Транснефть - Север"		
Номер точки	Координаты		Длина линии	Дирекционный угол
	X	Y		
500	674876,18	4365284,78		
501	674876,62	4365285,68	1	63°49'55"
502	674875,73	4365286,12	1	153°49'55"
499	674875,29	4365285,22	1	243°49'55"
500	674876,18	4365284,78	1	333°49'55"
Кадастровый номер		:2942/чзу2(24)		
Площадь		1		
Собственник		АО "Транснефть - Север"		
Номер точки	Координаты		Длина линии	Дирекционный угол
	X	Y		
495	674800,01	4365167,52		
498	674800,55	4365168,36	1	57°35'40"
497	674801,39	4365167,82	1	327°35'40"
496	674800,86	4365166,98	1	237°35'40"
495	674800,01	4365167,52	1	147°35'40"
Кадастровый номер		:6668/чзу4(2)		
Площадь		1		
Собственник		Права не зарегистрированы		
Номер точки	Координаты		Длина линии	Дирекционный угол
	X	Y		
524	674779,21	4365138,77		
527	674779,74	4365139,61	1	57°35'40"
526	674780,59	4365139,08	1	327°35'40"
525	674780,05	4365138,23	1	237°35'40"
524	674779,21	4365138,77	1	147°35'40"
Кадастровый номер		:6668/чзу4(3)		
Площадь		1		
Собственник		Права не зарегистрированы		
Номер точки	Координаты		Длина линии	Дирекционный угол
	X	Y		
530	674800,34	4365177,17		

531	674800,02	4365178,12	1	108°38'31"
528	674799,07	4365177,8	1	198°38'31"
529	674799,39	4365176,85	1	288°38'31"
530	674800,34	4365177,17	1	18°38'31"
Кадастровый номер		:6668/чзу3(2)		
Площадь		1		
Собственник		Права не зарегистрированы		
Номер точки	Координаты		Длина линии	Дирекционный угол
	X	Y		
532	674802,94	4365174,78		
535	674803,48	4365175,62	1	57°35'40"
534	674804,32	4365175,08	1	327°35'40"
533	674803,78	4365174,24	1	237°35'40"
532	674802,94	4365174,78	1	147°35'40"
Кадастровый номер		:6668/чзу4(4)		
Площадь		1		
Собственник		Права не зарегистрированы		
Номер точки	Координаты		Длина линии	Дирекционный угол
	X	Y		
558	674874,33	4365290,54		
559	674874,01	4365291,49	1	108°38'31"
556	674873,06	4365291,17	1	198°38'31"
557	674873,38	4365290,22	1	288°38'31"
558	674874,33	4365290,54	1	18°38'31"
Кадастровый номер		:2926/чзу2(1)		
Площадь		3		
Собственник		АО "Транснефть - Север"		
Номер точки	Координаты		Длина линии	Дирекционный угол
	X	Y		
582	674922,21	4365269,13		
581	674924,75	4365267,54	3	327°58'49"
580	674924,22	4365266,7	1	237°58'49"
579	674921,68	4365268,29	3	147°58'49"
582	674922,21	4365269,13	1	57°58'49"
Кадастровый номер		:2926/чзу2(2)		
Площадь		1		
Собственник		АО "Транснефть - Север"		
Номер точки	Координаты		Длина линии	Дирекционный угол
	X	Y		
585	674925,86	4365315,63		
586	674925,54	4365316,58	1	108°38'31"
583	674924,59	4365316,26	1	198°38'31"
584	674924,91	4365315,31	1	288°38'31"
585	674925,86	4365315,63	1	18°38'31"

Кадастровый номер		:6670/чзу1(7)		
Площадь		4		
Собственник		Права не зарегистрированы		
Номер точки	Координаты		Длина линии	Дирекционный угол
	X	Y		
362	674291,88	4364452,5		
363	674293,55	4364453,61	2,01	33°36'39"
364	674292,43	4364455,28	2,01	123°50'53"
361	674290,77	4364454,17	2	213°46'11"
362	674291,88	4364452,5	2,01	303°36'39"
Кадастровый номер		:6670/чзу1(8)		
Площадь		1		
Собственник		Права не зарегистрированы		
Номер точки	Координаты		Длина линии	Дирекционный угол
	X	Y		
366	674309,47	4364474,13		
367	674310	4364474,98	1	58°3'19"
368	674309,15	4364475,51	1	148°3'19"
365	674308,62	4364474,66	1	238°3'19"
366	674309,47	4364474,13	1	328°3'19"
Кадастровый номер		:6670/чзу1(9)		
Площадь		1		
Собственник		Права не зарегистрированы		
Номер точки	Координаты		Длина линии	Дирекционный угол
	X	Y		
374	674320,52	4364489,34		
375	674321,06	4364490,18	1	57°15'53"
376	674320,22	4364490,73	1	146°47'5"
373	674319,68	4364489,89	1	237°15'53"
374	674320,52	4364489,34	1	326°47'5"
Кадастровый номер		:5719/чзу1		
Площадь		1769		
Собственник		Права не зарегистрированы		
Номер точки	Координаты		Длина линии	Дирекционный угол
	X	Y		
749	674162,66	4364311,23		
750	674182,39	4364347,1	40,93	61°11'25"
751	674304,62	4364569,28	253,58	61°11'0"
752	674309,7	4364566,06	6,01	327°39'37"
343	674189,27	4364347,14	249,86	241°11'5"
754	674167,74	4364308,02	44,65	241°10'42"
749	674162,66	4364311,23	6,01	147°41'13"
Кадастровый номер		:6668/чзу1(9)		
Площадь		4122		

Собственник		Права не зарегистрированы		
Номер точки	Координаты		Длина линии	Дирекционный угол
	X	Y		
755	674077,1	4364365,35		
756	674090,75	4364386,91	25,52	57°39'41"
757	674128,71	4364367,55	42,61	332°58'41"
758	674142,62	4364378,39	17,64	37°55'45"
759	674141,86	4364399,95	21,57	92°1'8"
760	674139,88	4364411,29	11,51	99°54'15"
761	674149,06	4364413,04	9,35	10°47'34"
762	674155,95	4364405,93	9,9	314°5'59"
763	674162,19	4364354,8	51,51	276°57'29"
764	674169,62	4364347,01	10,77	313°38'42"
750	674182,39	4364347,1	12,77	0°24'14"
749	674162,66	4364311,23	40,93	241°11'25"
755	674077,1	4364365,35	101,24	147°41'13"
Кадастровый номер		:6667/чзу1		
Площадь		4		
Собственник		РФ (Земли лесного фонда)		
Номер точки	Координаты		Длина линии	Дирекционный угол
	X	Y		
767	674343,16	4364539,17		
768	674344,27	4364537,5	2,01	303°36'39"
769	674345,94	4364538,62	2,01	33°50'53"
770	674344,83	4364540,28	2	123°46'11"
767	674343,16	4364539,17	2,01	213°36'39"
Кадастровый номер		:3У6(1)		
Площадь		13912		
Собственник		Земли водного фонда		
Номер точки	Координаты		Длина линии	Дирекционный угол
	X	Y		
771	674478,2	4364701,22		
523	674761,97	4365136,14	519,3	56°52'36"
522	674765,95	4365134,43	4,33	336°44'58"
488	674776,13	4365129,69	11,23	335°1'57"
487	674774,8	4365127,56	2,51	238°1'8"
494	674779,89	4365124,39	6	328°5'9"
466	674781,6	4365127,14	3,24	58°7'33"
778	674782,52	4365126,71	1,01	334°53'44"
478	674783,03	4365126,47	0,57	334°53'44"
477	674784,06	4365125,57	1,37	318°51'13"
781	674786,97	4365123,06	3,84	319°13'15"
782	674502,79	4364687,8	519,82	236°51'33"
783	674492,09	4364693,64	12,18	151°22'32"
179	674549,21	4364784,1	106,98	57°43'58"

178	674546,46	4364785,35	3,02	155°33'22"
177	674543,84	4364786,84	3,01	150°22'23"
787	674486,84	4364696,51	106,81	237°44'50"
771	674478,2	4364701,22	9,84	151°23'2"
Кадастровый номер		:3У6(2)		
Площадь		14346		
Собственник		Земли водного фонда		
Номер точки	Координаты		Длина линии	Дирекционный угол
	X	Y		
788	674517,58	4364680,03		
789	674539,88	4364715,36	41,78	57°44'25"
790	674712,21	4364972,91	309,89	56°12'47"
791	674800,48	4365104,63	158,56	56°10'21"
792	674804,33	4365110,36	6,9	56°6'10"
476	674820,09	4365108,19	15,91	352°9'37"
794	674822,71	4365105,56	3,71	314°48'47"
436	674819,57	4365100,19	6,22	239°41'59"
449	674824,75	4365097,15	6,01	329°35'33"
448	674826,52	4365100,17	3,5	59°42'3"
798	674826,84	4365099,48	0,76	295°1'32"
799	674830,25	4365098,41	3,57	342°34'45"
800	674831,01	4365098,1	0,82	337°48'35"
801	674824,58	4365088,49	11,56	236°12'49"
802	674736,3	4364956,76	158,58	236°10'18"
803	674564,2	4364699,55	309,48	236°12'48"
804	674545,04	4364669,2	35,89	237°44'9"
44	674538,6	4364672,8	7,37	150°46'40"
43	674595,81	4364762,91	106,73	57°35'28"
42	674592,88	4364763,9	3,09	161°19'51"
41	674590,13	4364765,17	3,03	155°12'42"
809	674532,87	4364674,97	106,84	237°35'32"
810	674530,9	4364675,59	2,07	162°29'29"
788	674517,58	4364680,03	14,04	161°33'31"
Кадастровый номер		:3У2(1)		
Площадь		5493		
Собственник		Администрация муниципального района «Усть-Вымский» (неразграниченная государственная собственность)		
Номер точки	Координаты		Длина линии	Дирекционный угол
	X	Y		
48	674331,48	4364346,18		
47	674444,96	4364525,29	212,03	57°38'33"
46	674527,19	4364654,81	153,42	57°35'21"
424	674540,81	4364647,59	15,41	332°4'20"
815	674536,52	4364641,27	7,64	235°52'24"

816	674506,09	4364597,73	53,12	235°3'1"
817	674456	4364522,67	90,24	236°17'1"
818	674427,05	4364478,55	52,77	236°43'43"
819	674413,28	4364457,88	24,84	236°19'45"
820	674326,24	4364321,28	161,97	237°29'43"
821	674310,34	4364296,44	29,49	237°22'37"
822	674253,83	4364211,56	101,97	236°20'45"
823	674248,41	4364203,45	9,75	236°14'34"
49	674241,6	4364209,63	9,2	137°47'36"
48	674331,48	4364346,18	163,48	56°38'47"
Кадастровый номер		:3У2(2)		
Площадь		18229		
Собственник		Администрация муниципального района «Усть-Вымский» (неразграниченная государственная собственность)		
Номер точки	Координаты		Длина линии	Дирекционный угол
	X	Y		
338	674207,97	4364240,13		
399	674357,63	4364471,13	275,24	57°3'42"
398	674388,08	4364451,58	36,19	327°17'53"
397	674410,78	4364486,92	42	57°17'10"
396	674380,49	4364506,37	36	147°17'40"
395	674482,09	4364664,42	187,89	57°15'56"
40	674515,06	4364646,92	37,33	332°2'29"
39	674439,89	4364528,5	140,26	237°35'37"
38	674326,46	4364349,47	211,94	237°38'33"
37	674237,1	4364213,71	162,53	236°38'48"
338	674207,97	4364240,13	39,33	137°47'35"
Кадастровый номер		:98/чзу1(1)		
Площадь		30268		
Собственник		РФ (Земли лесного фонда)		
Номер точки	Координаты		Длина линии	Дирекционный угол
	X	Y		
835	674073,52	4364412,16		
836	674109,84	4364469,94	68,25	57°50'49"
837	674106,75	4364472,04	3,74	145°47'58"
838	674166,65	4364566,67	111,99	57°40'0"
839	674175,1	4364561,33	10	327°42'33"
840	674215,74	4364625,55	76	57°40'24"
751	674304,62	4364569,28	105,19	327°39'37"
750	674182,39	4364347,1	253,58	241°11'0"
764	674169,62	4364347,01	12,77	180°24'14"
763	674162,19	4364354,8	10,77	133°38'42"
762	674155,95	4364405,93	51,51	96°57'29"
761	674149,06	4364413,04	9,9	134°5'59"

760	674139,88	4364411,29	9,35	190°47'34"
759	674141,86	4364399,95	11,51	279°54'15"
758	674142,62	4364378,39	21,57	272°1'8"
757	674128,71	4364367,55	17,64	217°55'45"
756	674090,75	4364386,91	42,61	152°58'41"
852	674093,47	4364391,21	5,09	57°41'3"
835	674073,52	4364412,16	28,93	133°35'58"
Кадастровый номер		:98/чзу1(2)		
Площадь		7732		
Собственник		РФ (Земли лесного фонда)		
Номер точки	Координаты		Длина линии	Дирекционный угол
	X	Y		
752	674309,7	4364566,06		
854	674354,54	4364537,67	53,07	327°39'37"
855	674370,16	4364562,35	29,21	57°40'13"
856	674381,57	4364555,13	13,5	327°40'31"
351	674391,64	4364570,56	18,42	56°52'7"
350	674394,44	4364568,02	3,78	317°49'46"
349	674364,63	4364529,14	48,99	232°31'19"
348	674301,82	4364497,76	70,21	206°32'48"
347	674294,2	4364474,44	24,53	251°54'17"
346	674235,95	4364387,77	104,43	236°5'43"
345	674211,45	4364353,12	42,44	234°44'13"
344	674201	4364347,22	12	209°26'56"
343	674189,27	4364347,14	11,73	180°23'27"
752	674309,7	4364566,06	249,86	61°11'5"
767	674343,16	4364539,17		
768	674344,27	4364537,5	2,01	303°36'39"
769	674345,94	4364538,62	2,01	33°50'53"
770	674344,83	4364540,28	2	123°46'11"
767	674343,16	4364539,17	2,01	213°36'39"
Кадастровый номер		:98/чзу1(3)		
Площадь		46		
Собственник		РФ (Земли лесного фонда)		
Номер точки	Координаты		Длина линии	Дирекционный угол
	X	Y		
352	674409,84	4364598,45		
354	674417,59	4364610,32	14,18	56°52'7"
353	674414,9	4364594,37	16,17	260°25'34"
352	674409,84	4364598,45	6,5	141°9'0"
Кадастровый номер		:98/чзу1(4)		
Площадь		306		
Собственник		РФ (Земли лесного фонда)		
Номер	Координаты		Длина	Дирекционный

точки	X	Y	линии	угол
174	674448,82	4364636,24		
355	674436,97	4364640,01	12,44	162°20'1"
410	674457,52	4364671,49	37,59	56°52'7"
175	674456,3	4364648,1	23,43	267°1'15"
174	674448,82	4364636,24	14,02	237°45'42"
Кадастровый номер		:3У2(3)		
Площадь		49		
Собственник		Администрация муниципального района «Усть-Вымский» (неразграниченная государственная собственность)		
Номер точки	Координаты		Длина линии	Дирекционный угол
	X	Y		
388	674516,19	4364680,49		
788	674517,58	4364680,03	1,46	341°49'19"
810	674530,9	4364675,59	14,04	341°33'31"
809	674532,87	4364674,97	2,07	342°29'29"
391	674524,02	4364661,03	16,51	237°35'21"
390	674522,98	4364661,58	1,18	152°7'41"
389	674529,23	4364673,37	13,34	62°4'17"
388	674516,19	4364680,49	14,85	151°22'32"
Кадастровый номер		:3У2(4)		
Площадь		266		
Собственник		Администрация муниципального района «Усть-Вымский» (неразграниченная государственная собственность)		
Номер точки	Координаты		Длина линии	Дирекционный угол
	X	Y		
44	674538,6	4364672,8		
804	674545,04	4364669,2	7,37	330°46'40"
886	674546,62	4364668,3	1,82	330°20'0"
887	674552,04	4364664,17	6,81	322°41'34"
423	674541,83	4364649,11	18,2	235°52'24"
422	674542,85	4364651,03	2,18	62°5'16"
45	674529,34	4364658,2	15,29	152°2'39"
44	674538,6	4364672,8	17,29	57°36'6"
Кадастровый номер		:3У2(5)		
Площадь		5		
Собственник		Администрация муниципального района «Усть-Вымский» (неразграниченная государственная собственность)		
Номер точки	Координаты		Длина линии	Дирекционный угол
	X	Y		

40	674515,06	4364646,92		
393	674521,2	4364658	12,67	61°0'25"
893	674521,86	4364657,63	0,76	330°43'29"
40	674515,06	4364646,92	12,69	237°35'27"
Кадастровый номер		:98/чзу1(5)		
Площадь		10749		
Собственник		РФ (Земли лесного фонда)		
Номер точки	Координаты		Длина линии	Дирекционный угол
	X	Y		
894	674678,26	4365469,22		
895	674715,62	4365528,42	70	57°44'41"
896	674718,97	4365526,3	3,96	327°40'22"
897	674752,24	4365578,5	61,9	57°29'18"
898	674829,84	4365529,08	92	327°30'31"
899	674821,51	4365516	15,51	237°30'32"
900	674871,03	4365482,66	59,7	326°2'41"
901	674867,22	4365478	6,02	230°43'59"
902	674836,34	4365498,79	37,23	146°2'35"
903	674807,3	4365496,81	29,11	183°54'2"
904	674808,56	4365478,16	18,69	273°51'9"
905	674802,4	4365480,72	6,66	157°27'44"
906	674801,29	4365497,78	17,1	93°43'26"
907	674783,7	4365504,32	18,77	159°36'17"
908	674737,45	4365431,86	85,96	237°27'2"
894	674678,26	4365469,22	69,99	147°44'25"
Кадастровый номер		:3У2(6)		
Площадь		3		
Собственник		Администрация муниципального района «Усть-Вымский» (неразграниченная государственная собственность)		
Номер точки	Координаты		Длина линии	Дирекционный угол
	X	Y		
909	674691,77	4365202,25		
910	674692,88	4365203,91	2	56°13'49"
911	674694,55	4365202,8	2,01	326°23'21"
912	674693,44	4365201,14	2	236°13'49"
909	674691,77	4365202,25	2,01	146°23'21"
913	674692,47	4365202,39		
914	674693,3	4365201,83	1	326°23'31"
915	674693,85	4365202,67	1	56°23'31"
916	674693,02	4365203,22	1	146°23'31"
913	674692,47	4365202,39	1	236°23'31"
Кадастровый номер		:98/чзу1(6)		
Площадь		446		
Собственник		РФ (Земли лесного фонда)		

Номер точки	Координаты		Длина линии	Дирекционный угол
	X	Y		
588	674745,87	4365334,53		
918	674766,98	4365367,88	39,47	57°40'13"
590	674782,8	4365357,87	18,72	327°40'4"
589	674772,48	4365347,22	14,83	225°54'6"
588	674745,87	4365334,53	29,48	205°29'45"
Кадастровый номер		:3У2(7)		
Площадь		117		
Собственник		Администрация муниципального района «Усть-Вымский» (неразграниченная государственная собственность)		
Номер точки	Координаты		Длина линии	Дирекционный угол
	X	Y		
476	674820,09	4365108,19		
792	674804,33	4365110,36	15,91	172°9'37"
923	674800,52	4365111,38	3,94	165°0'45"
781	674786,97	4365123,06	17,89	139°14'20"
477	674784,06	4365125,57	3,84	139°13'15"
476	674820,09	4365108,19	40	334°14'54"
Кадастровый номер		:98/чзу1(7)		
Площадь		572		
Собственник		РФ (Земли лесного фонда)		
Номер точки	Координаты		Длина линии	Дирекционный угол
	X	Y		
926	674803,54	4365463,21		
685	674803,09	4365470,18	6,99	93°43'26"
684	674804,36	4365473,44	3,5	68°37'44"
683	674809	4365471,51	5,03	337°27'10"
930	674809,56	4365463,25	8,28	273°51'9"
931	674809,48	4365461,67	1,58	266°57'8"
686	674807,88	4365461,2	1,66	196°19'20"
688	674809,22	4365456,92	4,49	287°25'2"
510	674805,07	4365378,92	78,11	266°57'8"
509	674798,81	4365374,28	7,79	216°32'47"
926	674803,54	4365463,21	89,06	86°57'20"
Кадастровый номер		:3У2(8)		
Площадь		5757		
Собственник		Администрация муниципального района «Усть-Вымский» (неразграниченная государственная собственность)		
Номер точки	Координаты		Длина линии	Дирекционный угол
	X	Y		

470	674803,57	4365149,52		
469	674893,1	4365286,12	163,33	56°45'31"
440	674921,03	4365267,46	33,59	326°15'11"
439	674879,04	4365201,96	77,8	237°20'14"
438	674829,89	4365117,85	97,42	239°42'0"
472	674825,72	4365119,86	4,63	154°15'55"
471	674833,12	4365135,21	17,04	64°15'43"
470	674803,57	4365149,52	32,83	154°9'39"
943	674889,7	4365277,62		
944	674890,62	4365277,23	1	336°58'6"
945	674891,01	4365278,15	1	66°58'6"
946	674890,09	4365278,54	1	156°58'6"
943	674889,7	4365277,62	1	246°58'6"
947	674894,28	4365275,61		
948	674895,2	4365275,22	1	336°58'6"
949	674895,59	4365276,14	1	66°58'6"
950	674894,67	4365276,53	1	156°58'6"
947	674894,28	4365275,61	1	246°58'6"
Кадастровый номер		:ЗУ2(9)		
Площадь		42		
Собственник		Администрация муниципального района «Усть-Вымский» (неразграниченная государственная собственность)		
Номер точки	Координаты		Длина линии	Дирекционный угол
	X	Y		
476	674820,09	4365108,19		
475	674823,55	4365117,09	9,55	68°44'47"
437	674827,86	4365114,38	5,09	327°51'21"
794	674822,71	4365105,56	10,22	239°42'35"
476	674820,09	4365108,19	3,71	134°48'47"
Кадастровый номер		:ЗУ2(10)		
Площадь		100		
Собственник		Администрация муниципального района «Усть-Вымский» (неразграниченная государственная собственность)		
Номер точки	Координаты		Длина линии	Дирекционный угол
	X	Y		
445	674827,29	4365101,5		
429	674833,29	4365111,76	11,88	59°41'20"
435	674836,84	4365110,05	3,94	334°16'49"
434	674842,43	4365111,55	5,79	15°2'29"
959	674832,94	4365097,38	17,05	236°11'55"
445	674827,29	4365101,5	6,99	143°51'44"
Кадастровый номер		:ЗУ2(11)		

Площадь		2671		
Собственник		Администрация муниципального района «Усть-Вымский» (неразграниченная государственная собственность)		
Номер точки	Координаты		Длина линии	Дирекционный угол
	X	Y		
430	674835,31	4365115,23		
442	674884,2	4365198,89	96,9	59°41'54"
441	674926,02	4365264,14	77,5	57°20'36"
573	674937,39	4365256,56	13,67	326°18'36"
572	674957,98	4365284,9	35,02	54°0'12"
965	674962,13	4365282,51	4,79	330°7'12"
675	674963,79	4365292,9	10,52	80°55'58"
680	674971,58	4365303,62	13,25	54°0'12"
968	674969,12	4365288,23	15,58	260°56'3"
969	674975,25	4365293,05	7,8	38°10'40"
970	674994,03	4365309,43	24,92	41°5'42"
971	675008,79	4365328,23	23,9	51°51'52"
972	675025,97	4365355,13	31,92	57°26'7"
973	675049,82	4365384,08	37,51	50°31'2"
974	675054,45	4365380,26	6	320°28'32"
975	675030,84	4365351,59	37,14	230°31'42"
976	675013,69	4365324,75	31,85	237°25'21"
977	674998,4	4365305,28	24,76	231°51'25"
978	674979,08	4365288,43	25,64	221°5'36"
979	674964,25	4365276,76	18,87	218°11'59"
980	674950,4	4365261,75	20,42	227°18'6"
981	674941,48	4365254,45	11,53	219°17'47"
982	674943,36	4365252,12	2,99	308°53'56"
983	674940,25	4365249,61	4	218°54'22"
984	674938,38	4365251,92	2,97	128°59'28"
985	674916,77	4365234,24	27,92	219°17'17"
986	674907,96	4365221,4	15,57	235°32'40"
987	674890,01	4365194,16	32,62	236°37'1"
988	674876,14	4365172,63	25,61	237°12'35"
989	674856,33	4365133,25	44,08	243°17'44"
990	674848,22	4365119,59	15,89	239°18'8"
432	674845,84	4365116,61	3,81	231°25'39"
431	674837,24	4365114,3	8,91	195°1'47"
430	674835,31	4365115,23	2,14	154°16'20"
993	674939,14	4365252,57		
994	674940,4	4365251,02	2	308°58'4"
995	674941,96	4365252,27	2	38°58'4"
996	674940,7	4365253,83	2	128°58'4"
993	674939,14	4365252,57	2	218°58'4"

Кадастровый номер		:ЗУ2(12)		
Площадь		3		
Собственник		Администрация муниципального района «Усть-Вымский» (неразграниченная государственная собственность)		
Номер точки	Координаты		Длина линии	Дирекционный угол
	X	Y		
997	674900,91	4365091,26		
998	674902,02	4365092,92	2	56°13'49"
999	674903,68	4365091,82	1,99	326°28'10"
1000	674902,58	4365090,15	2	236°37'40"
997	674900,91	4365091,26	2,01	146°23'21"
1001	674901,6	4365091,4		
1002	674902,44	4365090,84	1	326°23'31"
1003	674902,99	4365091,68	1	56°23'31"
1004	674902,16	4365092,23	1	146°23'31"
1001	674901,6	4365091,4	1	236°23'31"
Кадастровый номер		:ЗУ2(13)		
Площадь		170		
Собственник		Администрация муниципального района «Усть-Вымский» (неразграниченная государственная собственность)		
Номер точки	Координаты		Длина линии	Дирекционный угол
	X	Y		
677	674968,84	4365312,82		
1006	674983,68	4365337,19	28,54	58°40'8"
1007	674988,8	4365334,07	6	328°38'34"
678	674973,4	4365308,77	29,61	238°40'36"
677	674968,84	4365312,82	6,1	138°27'25"
1009	674983,76	4365333,71		
1010	674985,33	4365332,47	2	321°39'9"
1011	674986,57	4365334,04	2	51°39'9"
1012	674985	4365335,28	2	141°39'9"
1009	674983,76	4365333,71	2	231°39'9"
Кадастровый номер		:98/чзу1(8)		
Площадь		4		
Собственник		РФ (Земли лесного фонда)		
Номер точки	Координаты		Длина линии	Дирекционный угол
	X	Y		
1013	674390,51	4364731,64		
1014	674391,73	4364733,47	2,2	56°13'49"
1015	674393,56	4364732,26	2,19	326°28'10"
1016	674392,34	4364730,42	2,21	236°23'21"

1013	674390,51	4364731,64	2,2	146°13'49"
1017	674391,34	4364731,81		
1018	674392,18	4364731,25	1	326°23'31"
1019	674392,73	4364732,09	1	56°23'31"
1020	674391,9	4364732,64	1	146°23'31"
1017	674391,34	4364731,81	1	236°23'31"
Кадастровый номер		:ЗУ2(14)		
Площадь		3		
Собственник		Администрация муниципального района «Усть-Вымский» (неразграниченная государственная собственность)		
Номер точки	Координаты		Длина линии	Дирекционный угол
	X	Y		
1021	674582,52	4364613,45		
1022	674583,63	4364615,11	2	56°13'49"
1023	674585,29	4364614	2	326°13'49"
1024	674584,19	4364612,34	1,99	236°28'10"
1021	674582,52	4364613,45	2,01	146°23'21"
1025	674583,21	4364613,58		
1026	674584,05	4364613,03	1	326°23'31"
1027	674584,6	4364613,86	1	56°23'31"
1028	674583,77	4364614,42	1	146°23'31"
1025	674583,21	4364613,58	1	236°23'31"
Кадастровый номер		:97/чзу1(1)		
Площадь		1731		
Собственник		РФ (Земли лесного фонда)		
Номер точки	Координаты		Длина линии	Дирекционный угол
	X	Y		
1029	673070,13	4362356,3		
1030	673071,8	4362356,9	1,77	19°45'45"
1031	673143,16	4362489,98	151	61°47'51"
1032	673165,61	4362494,48	22,9	11°20'53"
1033	673160,06	4362485,36	10,68	238°39'49"
1034	673125,49	4362440,52	56,62	232°22'9"
1035	673081,17	4362350,06	100,73	243°53'52"
1036	673081,22	4362348,09	1,97	271°27'14"
1037	673074,32	4362353,32	8,66	142°50'20"
1029	673070,13	4362356,3	5,14	144°34'44"
Кадастровый номер		:97/чзу1(2)		
Площадь		2642		
Собственник		РФ (Земли лесного фонда)		
Номер точки	Координаты		Длина линии	Дирекционный угол
	X	Y		
1038	672999,11	4362457,99		

1039	673002,12	4362461,36	4,52	48°13'45"
1040	673021,35	4362465,27	19,62	11°29'10"
1041	673015,78	4362458,38	8,86	231°2'11"
1042	673028,6	4362425,03	35,73	291°1'38"
1043	673028,7	4362416,87	8,16	270°42'8"
1044	673034,45	4362416,71	5,75	358°24'22"
1045	673034,84	4362441,77	25,06	89°6'30"
1046	673058,67	4362441,46	23,83	359°15'17"
1047	673057,79	4362384,05	57,42	269°7'19"
1048	673033,94	4362384,36	23,85	179°15'19"
1049	673034,36	4362410,71	26,35	89°5'13"
1050	673028,77	4362410,86	5,59	178°27'46"
1051	673028,88	4362401,51	9,35	270°40'27"
1052	673021,58	4362390,74	13,01	235°52'13"
1053	673009,24	4362399,5	15,13	144°37'46"
1054	673010,74	4362420,35	20,9	85°53'6"
1038	672999,11	4362457,99	39,4	107°10'12"
Кадастровый номер		:97/чзу2(1)		
Площадь		1226		
Собственник		РФ (Земли лесного фонда)		
Номер точки	Координаты		Длина линии	Дирекционный угол
	X	Y		
1039	673002,12	4362461,36		
1056	673097,2	4362567,81	142,73	48°13'45"
1057	673104,55	4362570,1	7,7	17°18'20"
1058	673107,43	4362568,1	3,5	325°11'24"
1	673102,99	4362562,77	6,93	230°14'0"
1060	673101,15	4362563,94	2,18	147°39'20"
1040	673021,35	4362465,27	126,9	231°2'11"
1039	673002,12	4362461,36	19,62	191°29'10"
Кадастровый номер		:97/чзу2(2)		
Площадь		20530		
Собственник		РФ (Земли лесного фонда)		
Номер точки	Координаты		Длина линии	Дирекционный угол
	X	Y		
1031	673143,16	4362489,98		
11	673146,61	4362496,41	7,3	61°47'51"
10	673148,96	4362494,84	2,82	326°13'31"
9	673192,06	4362562,01	79,81	57°18'49"
8	673186,43	4362567,15	7,62	137°36'18"
57	673296,59	4362744,95	209,16	58°13'8"
56	673416,51	4362931,89	222,1	57°19'13"
55	673546,53	4363136,12	242,11	57°31'4"
54	673780,75	4363508,98	440,32	57°51'51"
53	673889,45	4363671,29	195,35	56°11'22"

52	673998,22	4363839,59	200,39	57°7'33"
51	674081,75	4363966,33	151,79	56°36'45"
50	674113,61	4364015,19	58,33	56°53'35"
1075	674223,99	4364182,88	200,76	56°38'44"
1076	674230,63	4364176,85	8,97	317°43'5"
1077	674164,27	4364077,56	119,42	236°14'34"
1078	674103,83	4363985,89	109,8	236°36'8"
1079	674006,64	4363835,59	178,99	237°6'42"
1080	673967,39	4363774,81	72,35	237°8'48"
1081	673884,56	4363646,48	152,74	237°9'36"
1082	673813,4	4363535,97	131,44	237°13'18"
1083	673785,08	4363497,74	47,58	233°28'11"
1084	673761,7	4363458,78	45,44	239°1'55"
1085	673747,38	4363434,93	27,82	239°1'7"
1086	673718,23	4363387,52	55,65	238°24'53"
1087	673708,89	4363372,58	17,62	237°59'16"
1088	673694	4363348,8	28,06	237°56'49"
1089	673630,2	4363248,31	119,03	237°35'20"
1090	673589,43	4363184,15	76,02	237°33'59"
1091	673504,29	4363050,18	158,73	237°33'48"
1092	673448,23	4362963,02	103,63	237°15'5"
1093	673383,67	4362861,67	120,17	237°30'10"
1094	673301,45	4362732,13	153,43	237°35'47"
1095	673255,65	4362659,02	86,27	237°56'5"
1096	673229,62	4362617,4	49,09	237°58'38"
1097	673203,6	4362575,76	49,1	237°59'58"
1098	673212,22	4362570,8	9,86	329°27'18"
1099	673210,42	4362568,03	3,19	238°27'5"
1100	673214,29	4362565,68	4,53	328°43'57"
1101	673212,7	4362563,14	3	237°57'15"
1102	673208,74	4362565,31	4,52	151°16'41"
1032	673165,61	4362494,48	82,93	238°39'49"
1031	673143,16	4362489,98	22,9	191°20'53"
1104	673211,53	4362565,04		
1105	673212,38	4362564,52	1	328°4'1"
1106	673212,91	4362565,36	1	58°4'1"
1107	673212,06	4362565,89	1	148°4'1"
1104	673211,53	4362565,04	1	238°4'1"
Кадастровый номер		:97/чзу2(3)		
Площадь		80418		
Собственник		РФ (Земли лесного фонда)		
Номер точки	Координаты		Длина линии	Дирекционный угол
	X	Y		
6	673156,05	4362594,88		
1109	673163,93	4362607,38	14,77	57°46'43"
1110	673176,67	4362604,44	13,07	347°0'19"

1111	673180,64	4362602,27	4,52	331°20'20"
1112	673184,92	4362601,85	4,3	354°23'44"
1113	673187,1	4362600,54	2,66	328°2'25"
1114	673193,87	4362611,28	12,78	58°3'6"
128	673175,52	4362639,55	33,74	123°5'23"
127	673283,78	4362812,19	203,78	57°54'33"
126	673381,6	4362966,76	182,92	57°40'20"
125	673505,69	4363160,52	230,09	57°21'48"
124	673724,65	4363505,05	408,22	57°33'46"
123	673924,86	4363819,54	372,81	57°31'6"
122	673940,34	4363843,25	28,31	56°50'59"
1122	673941,61	4363841,27	2,35	302°32'4"
1123	673948,35	4363845,57	8	32°32'4"
185	673945,14	4363850,6	5,96	122°32'4"
184	674063,96	4364032,51	217,28	56°50'59"
183	674184,94	4364218,4	221,79	56°56'36"
339	674190,57	4364213,27	7,62	317°39'38"
1128	674219,5	4364186,97	39,1	317°43'25"
36	674108,6	4364018,48	201,71	236°38'48"
35	674076,74	4363969,62	58,33	236°53'35"
34	673993,21	4363842,88	151,79	236°36'45"
33	673884,45	4363674,63	200,34	237°7'14"
32	673775,73	4363512,29	195,38	236°11'22"
31	673541,44	4363139,33	440,44	237°51'48"
30	673411,45	4362935,12	242,07	237°31'16"
29	673291,52	4362748,14	222,14	237°19'25"
7	673181,93	4362571,28	208,06	238°12'57"
6	673156,05	4362594,88	35,02	137°37'48"
26	673162,82	4362600,35		
27	673163,68	4362599,84	1	329°19'52"
24	673164,19	4362600,7	1	59°19'52"
25	673163,33	4362601,21	1	149°19'52"
26	673162,82	4362600,35	1	239°19'52"
1142	673173,48	4362603,62		
1143	673174,33	4362603,09	1	328°4'1"
1144	673174,86	4362603,94	1	58°4'1"
1145	673174,01	4362604,47	1	148°4'1"
1142	673173,48	4362603,62	1	238°4'1"
18	673174,31	4362591,74		
17	673178,38	4362588,77	5,04	323°52'50"
16	673183,25	4362595,46	8,27	53°56'50"
19	673179,19	4362598,43	5,03	143°48'49"
18	673174,31	4362591,74	8,28	233°53'28"
22	673174,66	4362598,8		
23	673174,88	4362597,81	1,01	282°31'44"
20	673175,86	4362598,04	1,01	13°12'29"

21	673175,64	4362599	0,98	102°54'27"
22	673174,66	4362598,8	1	191°32'5"
1154	673189,09	4362645,32		
1155	673189,64	4362644,49	1	303°36'2"
1156	673190,47	4362645,04	1	33°36'2"
1157	673189,92	4362645,88	1	123°36'2"
1154	673189,09	4362645,32	1	213°36'2"
1158	673190,41	4362646,11		
1159	673190,96	4362645,28	1	303°36'2"
1160	673191,8	4362645,83	1	33°36'2"
1161	673191,24	4362646,66	1	123°36'2"
1158	673190,41	4362646,11	1	213°36'2"
Кадастровый номер		:97/чзу2(4)		
Площадь		23697		
Собственник		РФ (Земли лесного фонда)		
Номер точки	Координаты		Длина линии	Дирекционный угол
	X	Y		
1162	673165,62	4362654,74		
1163	673361,45	4362967,43	368,95	57°56'32"
1164	673862,93	4363757,47	935,76	57°35'40"
1165	673864,21	4363761,94	4,65	74°1'15"
334	674168,83	4364233,05	561,01	57°6'47"
171	674180,44	4364222,49	15,69	317°43'37"
170	674058,93	4364035,78	222,77	236°56'39"
169	673941,6	4363856,15	214,55	236°50'54"
1170	673938,67	4363860,74	5,45	122°32'4"
1171	673931,93	4363856,44	8	212°32'4"
121	673936,8	4363848,8	9,06	302°32'4"
120	673919,83	4363822,82	31,03	236°50'54"
119	673719,58	4363508,24	372,91	237°31'14"
118	673500,63	4363163,74	408,19	237°33'42"
117	673376,56	4362970,05	230,02	237°21'29"
116	673278,64	4362815,29	183,14	237°40'39"
115	673171,92	4362645,08	200,9	237°54'42"
1162	673165,62	4362654,74	11,53	123°5'23"
Кадастровый номер		:ЗУ2(15)		
Площадь		301		
Собственник		Администрация муниципального района «Усть-Вымский» (неразграниченная государственная собственность)		
Номер точки	Координаты		Длина линии	Дирекционный угол
	X	Y		
901	674867,22	4365478		
900	674871,03	4365482,66	6,02	50°43'59"
1181	674882,16	4365475,16	13,42	326°2'41"

1182	674888,6	4365473,83	6,58	348°19'52"
1183	674896,7	4365474,88	8,17	7°23'10"
1184	674901,81	4365478,19	6,09	32°55'59"
1185	674889,66	4365458,7	22,97	238°3'39"
1186	674885,25	4365454,41	6,15	224°12'35"
1187	674883,19	4365464,17	9,98	101°55'6"
1188	674878,81	4365470,19	7,44	126°2'19"
901	674867,22	4365478	13,98	146°2'35"
Кадастровый номер		:3У1(1)		
Площадь		287		
Собственник		Администрация муниципального района «Усть-Вымский» (неразграниченная государственная собственность)		
Номер точки	Координаты		Длина линии	Дирекционный угол
	X	Y		
1075	674223,99	4364182,88		
49	674241,6	4364209,63	32,02	56°38'32"
823	674248,41	4364203,45	9,2	317°47'36"
1076	674230,63	4364176,85	32	236°14'34"
1075	674223,99	4364182,88	8,97	137°43'5"
Кадастровый номер		:3У1(2)		
Площадь		1239		
Собственник		Администрация муниципального района «Усть-Вымский» (неразграниченная государственная собственность)		
Номер точки	Координаты		Длина линии	Дирекционный угол
	X	Y		
339	674190,57	4364213,27		
1194	674207,97	4364240,13	32	57°3'53"
37	674237,1	4364213,71	39,33	317°47'34"
1128	674219,5	4364186,97	32,01	236°38'48"
339	674190,57	4364213,27	39,1	137°43'25"
Кадастровый номер		:3У3(1)		
Площадь		1		
Собственник		Администрация муниципального района «Усть-Вымский» (неразграниченная государственная собственность)		
Номер точки	Координаты		Длина линии	Дирекционный угол
	X	Y		
915	674693,85	4365202,67		
916	674693,02	4365203,22	1	146°23'31"
913	674692,47	4365202,39	1	236°23'31"

914	674693,3	4365201,83	1	326°23'31"
915	674693,85	4365202,67	1	56°23'31"
Кадастровый номер		:3У4(1)		
Площадь		1		
Собственник		Администрация муниципального района «Усть-Вымский» (неразграниченная государственная собственность)		
Номер точки	Координаты		Длина линии	Дирекционный угол
	X	Y		
943	674889,7	4365277,62		
946	674890,09	4365278,54	1	66°58'6"
945	674891,01	4365278,15	1	336°58'6"
944	674890,62	4365277,23	1	246°58'6"
943	674889,7	4365277,62	1	156°58'6"
Кадастровый номер		:3У4(2)		
Площадь		1		
Собственник		Администрация муниципального района «Усть-Вымский» (неразграниченная государственная собственность)		
Номер точки	Координаты		Длина линии	Дирекционный угол
	X	Y		
947	674894,28	4365275,61		
950	674894,67	4365276,53	1	66°58'6"
949	674895,59	4365276,14	1	336°58'6"
948	674895,2	4365275,22	1	246°58'6"
947	674894,28	4365275,61	1	156°58'6"
Кадастровый номер		:3У5(1)		
Площадь		4		
Собственник		Администрация муниципального района «Усть-Вымский» (неразграниченная государственная собственность)		
Номер точки	Координаты		Длина линии	Дирекционный угол
	X	Y		
996	674940,7	4365253,83		
995	674941,96	4365252,27	2	308°58'4"
994	674940,4	4365251,02	2	218°58'4"
993	674939,14	4365252,57	2	128°58'4"
996	674940,7	4365253,83	2	38°58'4"
Кадастровый номер		:3У5(2)		
Площадь		4		

Собственник		Администрация муниципального района «Усть-Вымский» (неразграниченная государственная собственность)		
Номер точки	Координаты		Длина линии	Дирекционный угол
	X	Y		
1012	674985	4365335,28		
1011	674986,57	4365334,04	2	321°39'9"
1010	674985,33	4365332,47	2	231°39'9"
1009	674983,76	4365333,71	2	141°39'9"
1012	674985	4365335,28	2	51°39'9"
Кадастровый номер		:3У3(2)		
Площадь		1		
Собственник		Администрация муниципального района «Усть-Вымский» (неразграниченная государственная собственность)		
Номер точки	Координаты		Длина линии	Дирекционный угол
	X	Y		
1003	674902,99	4365091,68		
1004	674902,16	4365092,23	1	146°23'31"
1001	674901,6	4365091,4	1	236°23'31"
1002	674902,44	4365090,84	1	326°23'31"
1003	674902,99	4365091,68	1	56°23'31"
Кадастровый номер		:3У3(3)		
Площадь		1		
Собственник		Администрация муниципального района «Усть-Вымский» (неразграниченная государственная собственность)		
Номер точки	Координаты		Длина линии	Дирекционный угол
	X	Y		
1025	674583,21	4364613,58		
1028	674583,77	4364614,42	1	56°23'31"
1027	674584,6	4364613,86	1	326°23'31"
1026	674584,05	4364613,03	1	236°23'31"
1025	674583,21	4364613,58	1	146°23'31"
Кадастровый номер		:97/чзу3(1)		
Площадь		33		
Собственник		РФ (Земли лесного фонда)		
Номер точки	Координаты		Длина линии	Дирекционный угол
	X	Y		
122	673940,34	4363843,25		
280	673945,14	4363850,6	8,78	56°50'59"
1123	673948,35	4363845,57	5,96	302°32'4"
1122	673941,61	4363841,27	8	212°32'4"

122	673940,34	4363843,25	2,35	122°32'4"
Кадастровый номер		:97/чзу3(2)		
Площадь		58		
Собственник		РФ (Земли лесного фонда)		
Номер точки	Координаты		Длина линии	Дирекционный угол
	X	Y		
1171	673931,93	4363856,44		
1170	673938,67	4363860,74	8	32°32'4"
279	673941,6	4363856,15	5,45	302°32'4"
121	673936,8	4363848,8	8,78	236°50'54"
1171	673931,93	4363856,44	9,06	122°32'4"
Кадастровый номер		:98/чзу2		
Площадь		1		
Собственник		РФ (Земли лесного фонда)		
Номер точки	Координаты		Длина линии	Дирекционный угол
	X	Y		
1019	674392,73	4364732,09		
1020	674391,9	4364732,64	1	146°23'31"
1017	674391,34	4364731,81	1	236°23'31"
1018	674392,18	4364731,25	1	326°23'31"
1019	674392,73	4364732,09	1	56°23'31"
Кадастровый номер		:97/чзу4(1)		
Площадь		1		
Собственник		РФ (Земли лесного фонда)		
Номер точки	Координаты		Длина линии	Дирекционный угол
	X	Y		
1105	673212,38	4362564,52		
1106	673212,91	4362565,36	1	58°4'1"
1107	673212,06	4362565,89	1	148°4'1"
1104	673211,53	4362565,04	1	238°4'1"
1105	673212,38	4362564,52	1	328°4'1"
Кадастровый номер		:97/чзу4(2)		
Площадь		1		
Собственник		РФ (Земли лесного фонда)		
Номер точки	Координаты		Длина линии	Дирекционный угол
	X	Y		
1142	673173,48	4362603,62		
1145	673174,01	4362604,47	1	58°4'1"
1144	673174,86	4362603,94	1	328°4'1"
1143	673174,33	4362603,09	1	238°4'1"
1142	673173,48	4362603,62	1	148°4'1"
Кадастровый номер		:97/чзу4(3)		
Площадь		1		
Собственник		РФ (Земли лесного фонда)		

Номер точки	Координаты		Длина линии	Дирекционный угол
	X	Y		
1158	673190,41	4362646,11		
1161	673191,24	4362646,66	1	33°36'2"
1160	673191,8	4362645,83	1	303°36'2"
1159	673190,96	4362645,28	1	213°36'2"
1158	673190,41	4362646,11	1	123°36'2"
Кадастровый номер		:97/чзу5		
Площадь		1		
Собственник		РФ (Земли лесного фонда)		
Номер точки	Координаты		Длина линии	Дирекционный угол
	X	Y		
1154	673189,09	4362645,32		
1157	673189,92	4362645,88	1	33°36'2"
1156	673190,47	4362645,04	1	303°36'2"
1155	673189,64	4362644,49	1	213°36'2"
1154	673189,09	4362645,32	1	123°36'2"